



KRUUNUNHAAN ARVOKKAAT PORRASHUONEET

ASEMAKAAVAN MUUTOKSEN SELOSTUS



ASEMAKAAVAN MUUTOKSEN SELOSTUS
ASEMAKAAVAN MUUTOSKARTTA NRO 12060
PÄIVÄTTY 9.6.2011

Asemakaavan muutos koskee:

Helsingin kaupungin
1. kaupunginosan (Kruununhaka)
tontteja 11/6, 14/6, 14/12, 15/4, 16/9, 19/2, 21/1, 22/6 ja 23/10

Kaavan nimi:
KRUUNUNHAAN ARVOKKAITA PORRASHUONEITA KOSKEVA
ASEMAKAAVAN MUUTOSEHDOTUS

Hankenumero 0806_1
HEL 2011-001197

Laatija:
Helsingin kaupunkisuunnitteluviraston asemakaavaosasto

Vireilletulosta ilmoittaminen: 22.12.2008
Kaupunkisuunnittelulautakunta: palautettu 16.6.2011 uudelleen valmisteltavaksi
Kaupunginhallitus: hyväksytty asetettavaksi nähtäville 3.10.2011
Nähtävillääolo (MRL 65 §): 7.10.–7.11.2011
Kaupunkisuunnittelulautakunta: muutettu 22.5.2012
Hyväksyminen: kaupunginvaltuusto
Voimaantulo:

Alueen sijainti:
Tontit sijaitsevat Kruununhaan kaupunginosassa osoitteissa Meritullinkatu 16, Pohjoisranta 10, Kristianinkatu 17, Meritullinkatu 12, Meritullinkatu 29, Maneesikatu 1–3, Liisankatu 17, Mariankatu 12 ja Vironkatu 6.

LIITTEET

Osallistumis- ja arviointisuunnitelma
Seurantalomake
Sijaintikartta
Ilmakuva
Asemakaavan muutoksen pienennös
Ote maakuntakaavasta
Ote yleiskaava 2002:sta
Ote voimassa olevista asemakaavoista
Valokuvia suojeltavista kohteista

LUETTELO MUUSTA KAAVAA KOSKEVASTA MATERIAALISTA

Kruununhaka, rakennustaiteellisesti arvokkaiden porrashuoneiden inventointi, Arkkitehtitoimisto Schulman Oy, 2003

Hissien sijoittaminen eräisiin Kruununhaan asuinkerrostaloihin Vilhelm Helander / Vilhelm Helander, Juha Leiviskä, arkkitehdit SAFA, 2008

YHTEYSHENKILÖT KAAVAN VALMISTELUSSA

toimistopäällikkö Satu Tyynilä
arkkitehti Leena Makkonen
arkkitehti Niklas Lähteenmäki
johtava lakimies Pirkko Vainio
suunnitteluavustaja Merit Tuomi

1 TIIVISTELMÄ

Asemakaavan muutoksen sisältö

Asemakaavan muutos koskee yhdeksää tonttia Kruununhaan kaupunginosassa osoitteissa Meritullinkatu 16, Pohjoisranta 10, Kristianinkatu 17, Meritullinkatu 12, Meritullinkatu 29, Maneesikatu 1–3, Liisankatu 17, Mariankatu 12 ja Vironkatu 6. Rakennukset on voimassa olevissa asemakaavoissa yhtä lukuun ottamatta suojeltu katujulkisivujen ja vesikattojen osalta, suojelu ei koske sisätiloja.

Kruununhaan porrashuoneiden kulttuurihistoriallisten arvojen inventointi 2003 osoitti joidenkin porrashuoneiden erityisen merkittävyyden. Niiden arvojen säilymiseksi Kruununhaan yhdeksän tonttia asetettiin rakennuskieltoon keväällä 2004 asemakaavan tarkistamista varten. Päätöksessään rakennuskiellon jatkamisesta keväällä 2008 kaupunginhallitus edellytti, että tonteilla tutkitaan hissien rakentamismahdollisuus ilman että porrashuoneiden arkkitehtonisia ja historiallisia arvoja turmellaan.

Asemakaavan muutoksen pohjana on ollut vuonna 2003 tehty inventointi ja kesällä 2008 laadittu hissien rakentamista koskeva selvitys. Asemakaavan muutoksen tavoitteena on suojella tonteilla olevat asuin-kerrostalot julkisivujen ja vesikattojen osalta.

Kulttuurihistoriallisesti merkittävät rakennukset suojellaan. Kyseessä on pieni määrä kaikkein arvokkaimpia, kulttuurihistoriallisesti merkittävään alueeseen kuuluvia rakennuksia yhdeksän kruununhakalaista kerrostaloa. Rakennuksissa on yhteensä 28 kulttuurihistoriallisesti arvokasta porrashuonetta, jotka luetellaan kaavakartassa.

Kaupunginhallituksen 10.1.2011 tekemän palautuspäätöksen mukaisesti sallitaan hissien rakentaminen porraskäynteihin, mikäli se on teknisesti mahdollista. Hissit on toteutettava rakennusteknisesti siten, että ne sopivat mahdollisimman hyvin ympäristöönsä.

Myös rungon ulkopuoliset tai asuin- tai aputiloihin rakennettavat hissit sallitaan, jolloin kulttuurihistoriallisesti arvokkaiden porrashuoneiden arvot voidaan säilyttää. Erityisen laadukkaiden sisäpihojen yhteyteen hissien rakentamista ei sallita.

Kaavassa ei esitetä hissille tarkkaa sijaintikohtaa, vaan se ratkaistaan jatkosuunnittelun yhteydessä kunkin yksittäisen hankkeen kohdalla erikseen.

Korjaustöiden lähtökohtana tulee ensisijaisesti olla, että arvokkaiden porrashuoneiden tilasarjat, rakenteet ja porrassyökset sekä alkuperäiset tai niihin verrattavat porraskaiteet, lattia-, seinä- ja kattopinnot, sisäovet ja ikkunat, valaisimet ja muut yksityiskohdat materiaaleineen ja väreineen säilytetään. Mikäli rakennusosia joudutaan pakottavista syistä uusimaan, se tulee tehdä alkuperäistoteutuksen mukaisesti.

Asemakaavan muutoksen valmistelun vaiheet

Kaavoitustyö on käynnistetty kaupunkisuunnitteluviraston aloitteesta.

Osallistuminen ja vuorovaikutus on järjestetty liitteenä olevan osallistumis- ja arviointisuunnitelman mukaisesti. Osallistumis- ja arviointisuunnitelmasta on esitetty kirjeitse viisi mielipidettä. Lisäksi suullisia mielipiteitä on esitetty keskustelutilaisuuksissa ja puhelimitse.

Asemakaavan muutosluonnos on pidetty nähtävänä kaupunkisuunnitteluvirastossa. Muutosluonnoksesta on jätetty kaksikymmentä mielipidettä. Lisäksi asemakaavaosastolle on tullut Asunto Osakeyhtiö Meritullinkatu 12:n poikkeamishakemusta koskevia kannanottoja. Mielipiteet ja kannanotot on otettu kaavoitustyössä huomioon niiltä osin kuin ne ovat kaavan päätavoitteiden mukaisia.

Kaavaehdotuksen nro **11944** laadinnan vaihe (2009–2010)

Kaupunkisuunnittelulautakunta puolsi 10.12.2009 asemakaavan muutosehdotusta nro 11944, jossa suojeltiin arvokkaat porrashuoneet ja esitettiin hissien rakentamistavat siten, että arvokkaiden porrashuoneiden arvot säilyisivät.

Hissin rakentaminen ei ollut mahdollista 28:aan porrashuonetilaan, jotka oli edellä mainitun inventoinnin perusteella nimetty arvokkaiksi. Kaikkiin taloihin sai hissien rakentaa muualle, joko rungon ulkopuolelle sisäpihan puolelle tai porrashuoneen viereiseen asuin- tai aputilaan. Kaikkein arvokkaimmiksi inventoinnissa katsottuihin porrashuoneisiin tai niiden yhteyteenkään ei saanut rakentaa hissiä vaan se tuli sijoittaa muualle rakennukseen. Määräys koski tontin 15/4 yhtä ja tontin 19/2 kahta porrashuonetta. Muissa kuin arvokkaiksi luokitelluissa porrashuoneissa hissien sai rakentaa edellä mainittujen vaihtoehtojen lisäksi myös porrashuonetilaan sen ominaispiirteet huomioon ottaen.

Julkisen nähtävilläolon (22.1.–22.2.2010) yhteydessä ehdotuksesta jätettiin 15 muistutusta. Nähtävilläoloajan ulkopuolella lähetettiin 4 kirjetä, josta yksi on otsikoitu oikaisuvaatimukseksi.

Ehdotukseen tehtiin muistutusten ja lausuntojen johdosta eräitä täsmennyksiä. Kaupunkisuunnittelulautakunta päätti 7.10.2010 lähettää ehdotuksen edelleen kaupunginhallitukselle puoltaen sen hyväksymistä.

Kaupunginhallitus päätti 10.1.2011 palauttaa asian uuteen valmisteluun siten, että siinä sallitaan hissien rakentaminen porraskäynteihin, mikäli se on teknisesti mahdollista. Hissit on toteutettava rakennusteknisesti siten, että ne sopivat mahdollisimman hyvin ympäristöönsä.

Kaavaehdotuksen nro **12060** laadinnan vaihe (2011–2012)

Asemakaavan muutosehdotus nro 12060 on valmisteltu kaupunginhallituksen 10.1.2011 tekemän palautuspäätöksen mukaisesti. Ehdotusta ei ole valmisteluvaiheessa asetettu mielipiteitä varten nähtäväksi. Aiemmin esitetyt mielipiteet, tehdyt muistutukset ja annetut lausunnot on otettu ehdotuksen valmistelussa mahdollisuuksien mukaan huomioon.

Kaupunkisuunnittelulautakunta päätti 16.6.2011 palauttaa ehdotuksen uudelleen valmisteltavaksi niin, että hissien rakentaminen on aina mahdollista. Hissit tulee lähtökohtaisesti rakentaa niin, että arvokkaiden porrashuoneiden arvot säilyisivät. Niissä tapauksissa, joissa ainoa esitetty vaihtoehto on ollut hissien vaatiman tilan ottaminen asunnoista, mahdollistetaan hissien toteuttaminen myös porrashuoneeseen taloyhtiön yhteisiin tiloihin tai rungon ulkopuolisena rakenteena.

Kaupunginhallituksen puheenjohtaja otti 27.6.2011 asian kaupunginhallituksen käsiteltäväksi. Kaupunginhallitus päätti 3.10.2011 hyväksyä ehdotuksen asetettavaksi nähtäville ja että siitä pyydetään tarvittavat lausunnot.

Julkisen nähtävilläolon (7.10.–7.11.2011) yhteydessä ehdotuksesta jätettiin 8 muistutusta ja 6 lausuntoa. Lisäksi asiasta on käyty MRL 66 §:n mukainen ehdotusvaiheen viranomaisneuvottelu.

Ehdotukseen ei ole tehty muutoksia muistutusten johdosta. Lausuntojen ja viranomaisneuvottelun johdosta asemakaavan muutosehdotukseen on lisätty määräys koskien museoviranomaiselta pyydettyä lausuntoa rakennus- ja muutostöiden yhteydessä.

2 LÄHTÖKOHDAT

Valtakunnalliset alueidenkäyttötavoitteet

Asemakaavan muutosta koskee erityistavoite

- Alueidenkäytön suunnittelussa on edistettävä olemassa olevan rakennuskannan hyödyntämistä sekä luotava edellytykset hyvälle taajamakuvalle.

Asemakaavan tavoitteeksi on otettu vanhan rakennuskannan hyödyntäminen ja esteettömyyden edistäminen. Samalla kun suojellaan arvokasta rakennuskantaa ja siihen liittyviä arvoja, sallitaan hissien rakentaminen porraskäynteihin, mikäli se on teknisesti mahdollista. Hissit on toteutettava rakennusteknisesti siten, että ne sopivat mahdollisimman hyvin ympäristöönsä. Asemakaavassa osoitetaan myös mahdollisuudet hissien rakentamiseen niin, että arvokkaat porrashuoneet voidaan säilyttää.

Maakuntakaava

Ympäristöministeriön 8.11.2006 vahvistamassa Uudenmaan maakuntakaavassa suunnittelualue on keskustatoimintojen aluetta ja kulttuuriympäristön tai maiseman vaalimisen kannalta tärkeää aluetta.

Yleiskaava

Helsingin yleiskaava 2002:ssa (kaupunginvaltuusto 26.11.2003, tullut kaava-alueella voimaan 23.12.2004) alue on kerrostalovaltaista asumiseen ja toimitiloja varten varattua aluetta. Lisäksi se on kulttuurihistoriallisesti, rakennustaiteellisesti ja maisemakulttuurin kannalta merkittävää aluetta, jota tulee kehittää siten että sen arvot ja ominaisuudet säilyvät. Nyt laadittu asemakaavan muutos on yleiskaavan mukainen.

Asemakaavat

Tonteilla voimassa olevat asemakaavat ovat vuosilta 1836 (numero 461, vahvistettu 23.8.1836: tontti 11/6), 1978 (numero 7664, vahvistettu 27.2.1978: tontit 21/1, 22/6 ja 23/10) ja 1980 (numero 7949, vahvistettu 26.3.1980: tontit 14/6, 14/12, 15/4, 16/9 ja 19/2). Vanhimmassa asemakaavassa ei ole suojelumerkintää. Vuonna 1978 vahvistetussa asemakaavassa on suojelumerkintä s0, v. 1980 vahvistetussa asemakaavassa suojelumerkintä s. Niiden mukaan rakennusten katujulkisivut ja vesikatot on suojeltu. Suojelu ei koske sisätiloja.

Rakennusjärjestys

Helsingin kaupungin rakennusjärjestys on hyväksytty 22.9.2010.

Kiinteistörekisteri

Alue on merkitty Helsingin kaupungin ylläpitämään kiinteistörekisteriin.

Rakennuskiellot

Alueella on voimassa maankäyttö- ja rakennuslain 53 §:n 1 momentin mukainen rakennuskielto asemakaavan tarkistamista varten. Päätöksään rakennuskiellon jatkamisesta 12.5.2008 kaupunginhallitus edellytti, että tonteilla tutkitaan hissien rakentamismahdollisuus siten, että porrashuoneiden arkkitehtonisia ja historiallisia arvoja ei turmella, esimerkiksi rakennusten rungon ulkopuolelle.

Muut suunnitelmat ja päätökset

Käsitellessään syksyllä 2002 (Kslk 26.9.2002) hissien rakentamista Pohjoisranta 10:een kaupunkisuunnittelulautakunta kehotti kaupunkisuunnitteluvirastoa yhteistyössä kaupungin museon kanssa laatimaan inventoinnin koskien Kruununhaan rakennustaiteellisesti arvokkaita porrashuoneita. Kaupunkisuunnitteluvirasto teetti selvityksen, joka valmistui 2003 (Arkkitehtitoimisto Schulman Oy, Kruununhaka, rakennustaiteellisesti arvokkaiden porrashuoneiden inventointi).

Kaupunginhallituksen päätöksen (12.5.2008) mukaisesti kaupunkisuunnitteluvirasto teetti kesällä 2008 selvityksen (Vilhelm Helander / Vilhelm Helander, Juha Leiviskä, Arkkitehdit SAFA, Hissien sijoittaminen eräisiin Kruununhaan asuinkerrostaloihin), jossa tutkittiin hissien rakentamismahdollisuus rakennuskiellossa olevilla tonteilla sijaitseviin kerrostaloihin.

Käsitellessään asemakaavan muutosehdotusta nro 11944 kaupunginhallitus päätti 10.1.2011 palauttaa asian uuteen valmisteluun siten, että siinä sallitaan hissien rakentaminen porraskäynteihin, mikäli se on teknisesti mahdollista. Hissit on toteutettava rakennusteknisesti siten, että ne sopivat mahdollisimman hyvin ympäristöönsä.

Asunto-osakeyhtiö Meritullinkatu 12 on 20.11.2007 hakenut poikkeamista hissien rakentamiseksi rakennuksen kolmeen porrashuoneeseen poiketen rakennuskiellosta. Hakija on perustellut hakemustaan esteettömyyden parantamisella taloyhtiössä.

Kaupunkisuunnittelulautakunta päätti 7.10.2010 merkitä tiedoksi kaupunkisuunnitteluviraston asiaa koskevan lausunnon. Kaupunkisuunnitteluvirasto katsoi launnossaan, että haettu toimenpide on asemakaavan muutosehdotuksen (nro 11944) suojelua ja hissien rakentamista koskevien määräysten vastainen. Näin ollen haettu toimenpide aiheuttaa haittaa kaavoitukselle ja vaikeuttaa rakennetun ympäristön suojelemista koskevien tavoitteiden saavuttamista. Poikkeamisen myöntämiselle ei ole maankäyttö- ja rakennuslain edellyttämää erityistä syytä. Kaupunkisuunnitteluvirasto ei puoltanut hakemusta.

Poikkeamishakemus on ollut kaupunginhallituksen esityslistalla viimeksi 17.1.2011. Esittelijän peruutettua ehdotuksensa asia poistettiin esityslistalta.

Elinkeino-, liikenne- ja ympäristökeskus on antanut hakemuksesta kielteisen päätöksen 17.3.2011. Perusteluinaan ELY-keskus ilmoittaa, että asemakaavaehdotuksessa arvokkaiksi porrashuoneiksi esitetyt porrashuoneet ovat niin arvokkaat, että ELY-keskus ottaa harkittavaksi niiden suojelun rakennusperinnön suojelusta annetun lain nojalla, mikäli niitä ei suojella asemakaavoituksen keinoin. ELY-keskus katsoo, että kaavoituksen yhteydessä tutkittaviin seikkoihin kuuluvien suojelumerkintöjen ja -määräysten laadinnan ollessa kesken, ei rakennuskiellosta poikkeamiselle ole perusteita.

Pohjakartta

Helsingin kaupungin kiinteistöviraston kaupunkimittausosasto on laatinut pohjakartan, joka on tarkistettu 7.3.2011.

Maanomistus

Tontit ovat yksityisomistuksessa.

Alueen yleiskuvaus ja rakennettu ympäristö

Kruununhaka kuului valtakunnallisesti merkittäviä kulttuurihistoriallisia ympäristöjä koskevaan inventointiin (Rakennettu kulttuuriympäristö. Valtakunnallisesti merkittävät kulttuurihistorialliset ympäristöt, Museovirasto, ympäristöministeriö, 1993). Vuonna 2010 voimaan tulleeseen inventointiin (RKY 2009) Kruununhaka ei sisälly.

Helsingin historiallinen keskusta sijaitsi Kruununhaan kaupunginosassa. Kaupunki siirrettiin sinne 1600-luvun puolivälin tienoilla Vantaanjoen suulta. Kruununhaan nykyinen kaupunkirakenne perustuu J.A. Eh-

renströmin 1812 ja 1817 laatimiin asemakaavoihin. Tiiviisti rakennetun kivikaupunginosan rakennuskanta on pääosin 1800-luvun lopulta ja 1900-luvun alusta. Alueen ilme on säilynyt yhtenäisenä. Kruununhaan rakennuskannasta suuri osa on suojeltu asemakaavalla. Suojelumääräys rajoittuu yleensä katujulkisivuun ja vesikattoon.

Asemakaavan muutoksen kohteena olevilla tonteilla sijaitsevat asuin-kerrostalot on rakennettu vuosien 1873 ja 1911 välisenä aikana. Niiden suunnittelijat olivat aikansa nimekkäimpiä arkkitehtejä, muun muassa Theodor Höijer, Gustaf Estlander, Onni Törnqvist (Tarjanne) ja Lars Sonck, sekä taitavia rakennusmestareita, kuten Heikki Kaartinen ja Emil Svensson.

Suojelukohteet

Tausta

Kruununhaan porrashuoneita ja hissien rakentamista koskeva hanke sai alkunsa vuonna 2002 tapauksesta, jossa erääseen Kruununhaan taloyhtiöön (Pohjoisranta 10) haluttiin rakentaa hissi. Kyseinen asuintalo on erityisen arvokas kokonaistaideteos vuodelta 1899 ja sen porrashuone poikkeuksellisen hyvin alkuperäisasussaan säilynyt. Vuoden 1980 asemakaavassa rakennus on suojeltu, mutta tuon ajan kaavoille tyypillisesti vain katujulkisivujensa ja vesikattonsa osalta. Hissisuunnitelma oli sinänsä laadukas, mutta tässä ympäristössä väärä ratkaisu. Uusi hissi olisi rikkonut pahasti eheämuotoisen porrashuoneen ja ollut täysin vieras elementti ilmeeltään ja yksityiskohdiltaan yhtenäisessä tilassa. Museoviranomaiset ja muut suojeluasiantuntijat pitivät hissi-suunnitelmaa soveltumattomana.

Tästä seurasi, että kaupunkisuunnittelulautakunnan kehotuksesta kaupunkisuunnitteluvirasto ja kaupunginmuseo ryhtyivät selvittämään, olisiko Kruununhaassa muitakin yhtä arvokkaita porrashuoneita. Oli tarpeen muodostaa kokonaiskäsitys asiasta, jotta kulttuurihistoriallisesti merkittävät porrashuoneet saataisiin suojelun piiriin ja jotta osattaisiin varautua vastaaviin hissihankkeisiin.

Porrashuoneiden kulttuurihistorialliset arvot / inventointi 2003

Kaupunkisuunnitteluviraston teettämässä inventoinnissa (Arkkitehtitoimisto Schulman Oy, 2003) käytiin läpi Kruununhaan yli kaksikerroksisten asuintalojen hissittömät porrashuoneet, yhteensä 189 kappaletta. Nämä porrashuoneet sijaitsevat pääosin 1800- ja 1900-luvun vaihteen molemmin puolin rakennetuissa taloissa. Aikakaudelle oli tyypillistä, et-

tä talon asukkaiden yhteisen sisätilan suunnitteluun panostettiin erityisesti.

Porrashuoneet kertovat arkkitehtuurin tyylikausien vaihtumisesta. Vanhimmat 1800-luvun puolivälin tienoilla rakennetut hyvin säilyneet porrashuoneet ovat harvinaisia ja jo sinänsä suojelun arvoisia. Uusrenessanssiportaikot ovat runsaasti detaljoituja eheitä kokonaisuuksia. Jugend-ajan porrashuoneet ovat tilallisesti kiehtovia ja täynnä taidokkaita huolellisesti mietittyjä yksityiskohtia. Vain jokunen tutkituista porrashuoneista edustaa 1920-luvun jälkeistä aikaa. Muutamissa porrashuoneissa on uudempia kerrostumia eri korjausvaiheiden jäljiltä, joissain tapauksissa laadukkaitakin.

Portaikoista näkyy myös kunkin ajan rakennustekninen kehitysvaihe, kun vanhimmista massiivisista muuratuista rakenteista ja holvauksista siirryttiin vähitellen teräs- ja rautarakenteisiin ja viimeiseksi teräsbetoniin.

Porrashuoneet kertovat myös menneiden aikojen yhteiskuntajärjestyksestä ja sosiaaliluokkien keskinäisestä hierarkiasta esimerkiksi siten, että herrasväen portaikko ja piianportaat ovat mitoitukseltaan ja ilmeeltään erilaiset.

Inventoinnissa läpikäytyt porrashuoneet arvioitiin ja jaettiin kolmeen luokkaan, joista ylin luokka vielä kolmeen ryhmään (1+, 1, 1-, 2 ja 3) niiden eri ominaisuuksia tutkien ja niiden arvoja punniten. Porrashuoneet arvioitiin myös sen mukaan, miten suositeltavaa hissien rakentaminen niihin olisi. Luokkaan 3 luettuihin porrashuoneisiin hissi voitaisiin rakentaa, luokan 2 porrashuoneisiin hissien rakentamiseen tulisi suhtautua suurella varovaisuudella, luokkaan 1 (1+, 1 ja 1-) hissien rakentaminen ei olisi suotavaa.

Tontit, joilla on kaikkein korkeimman 1+ -luokituksen saaneita porrashuoneita, yhteensä yhdeksän tonttia, asetettiin rakennuskieltoon (17.5.2004).

Hissien rakentaminen / selvitys 2008

Koska tiedettiin, että joissakin rakennuskieltoon asetetuissa taloissa oli hissien rakentamissuunnitelmia, haluttiin ennen kaavan laatimista selvittää hissien rakentamistapoja, joissa kulttuurihistorialliset arvot säilyisivät. Myös kaupunginhallitus edellytti tällaisen selvityksen laatimista ehtona rakennuskiellon jatkamiselle keväällä 2008.

Kaupunkisuunnitteluviraston teettämä selvitystyö (Vilhelm Helander / Vilhelm Helander, Juha Leiviskä, Arkkitehdit SAFA, 2008) perustuu luonnosmaiseen tarkasteluun, valmiisiin hissisuunnitelmiin ei tähdätty. Selvityksessä löydettiin kuhunkin taloon esimerkkiratkaisu, joka säilyttäisi porrashuoneiden arvot.

Selvitys osoitti, että koska kaikki porrashuoneet, yhdessä talossakin, ovat erilaisia, ei standardiratkaisua hissillekään ole. Vaihtoehtoisiksi tässä työssä osoittautuivat erilaiset variaatiot rungon ulkopuolisesta hissistä ja hissien sijoittaminen rungon sisään muualle kuin kaikkein arvokkaimpaan porrashuonetilaan.

Hyvä ratkaisumalli on uuden rakenteen sijoittaminen rakennuksen rungon ulkopuolelle, sisäpihan puolelle, mikäli piha on riittävän tilava ja mikäli ratkaisulla ei tarvella rakennustaiteellisia arvoja. Tässä ratkaisussa porrashuoneeseen ei juuri tarvitse kajota, tarvitaan vain hissien oviaukko.

Toiseksi onnistuneeksi ratkaisuksi selvityksessä osoittautui hissien sijoittaminen porrashuoneen yhteydessä olevaan aputilaan kuten varastoon tai vanhoista kerrostaloista joskus löytyvän entisen halkohissin paikalle tai muuhun toissijaiseen tilaan. Läheskään kaikissa tutkituissa tapauksissa ylimääräistä porrashuoneeseen liittyvää tilaa ei kuitenkaan ole. Vastaavasti yhtä hyvä ratkaisu arvokkaan porrashuoneen kannalta on silloin tilan ottaminen asunnoista. Tämä edellyttää tietysti asukkaiden myönteistä suhtautumista. Ratkaisu vaatii riittävien aputilojen olemassaoloa asunnoissa. Monet asunnoista ovatkin suuria. Niissä voi myös olla pääsisäänkäynnin lisäksi keittiösisäänkäynti, jonka yhteyteen hissi voitaisiin rakentaa.

Joissain tapauksissa hissi voidaan sijoittaa kulttuurihistoriallisesti merkittävän porrashuoneen sijasta talon toisen, vähemmän arvokkaan porrashuoneen yhteyteen, yleensä sivu- tai keittiöporrashuoneeseen.

Tässä selvityksessä täyden esteettömyyden saavuttamista ei edellytetty vaan pidettiin riittävänä ratkaisuja, joissa joitakin porraskaskelmia jäisi noustavaksi. Näin on tapauksissa, kun hissillä päästään kerrosten välitasolle ja asuntoihin joudutaan nousemaan puoli kerrosta. Toisaalta monissa kruununhakalaisissa taloissa on jo lähtökohtaisesti ratkaisemattomia tasoeroja. Usein rakennukseen sisään tullessa on noustava korkeatkin portaat, jotta päästään mahdolliselle ensimmäiselle hissitasanteelle. Vaikka täysin esteetön hissivaihtoehto ei olisikaan mahdollinen eikä siten palvelisi vaikeimmin liikuntarajoitteisia henkilöitä, helpottaisi sellainen kuitenkin useimpien asukkaiden elämää.

Kruununhaan yhdeksän rakennuskiellossa olevan kohteen joukossa on tapauksia, joissa taloyhtiö haluaisi rakentaa hissin kulttuurihistoriallisesti arvokkaaseen porrashuoneeseen. Joihinkin niistä saattaisi mitoituksen puolesta mahtuakin pieni hissi. Keskelle porrashuonetta tuleva uusi rakenne rikkoisi kuitenkin arvokkaan tilan monia ominaisuuksia. Vaikka pyrittäisiin mahdollisimman läpinäkyvään vaikutelmaan, esimerkiksi seinämiltään lasiseen hissiin, katkeaisivat näkymät tilassa ja myös luonnonvalon tulo heikkenisi. Tilavaikutelma muuttuisi radikaalisti ja tunnelma olisi täysin toisenlainen. Autenttisenä säilyneen tilan yksityiskohdat menettäisivät historiallista arvoaan, kun hissistä tulisi uusi hallitseva elementti. Uutta hissiä ei näistä syistä voida sijoittaa Kruununhaan arvokkaimpiin porrashuoneisiin.

Selvityksessä (2008) löydettiin hissien parhaiksi sijoittamisvaihtoehdoiksi:

- rakennusrungon ulkopuolinen sisäpihan puolella sijaitseva hissi Asunto Osakeyhtiö Onnissa (Meritullinkatu 16), Bostads Ab Elisabethissa (Maneesikatu 1-3) ja Asunto Osakeyhtiö Kruununhaankatu 4:ssä sekä Asunto Osakeyhtiö Solmun (Liisankatu 17) porrashuoneissa A ja D. Näissä taloyhtiöissä voidaan hissikuilu sijoittaa vaihtoehtoisesti myös asuntovyöhykkeelle.
- portaaseen liittyvään aputilaan sijoitettava hissi Bostads Ab Norrakajen 10:n porrashuoneessa G, samassa taloyhtiössä voidaan rakentaa uusi hissikuilu keittiöportaaseen H.
- hissi asuntovyöhykkeelle Asunto Osakeyhtiö Kristian 17:ssä (Kristianinkatu 17), Asunto Osakeyhtiö Meritullinkatu 12:ssä (Meritullinkatu 12) ja Asunto Osakeyhtiö Solmun porrashuoneissa E ja G.

Asunto Osakeyhtiö Vironkatu 6:ssa ja Asunto Osakeyhtiö Riddarborgissa (Mariankatu 12) on jo olemassa olevat hissit.

3 TAVOITTEET

Asemakaavan muutoksen tavoitteena on suojella kulttuurihistoriallisesti merkittävät asuinkerrostalot ja samalla parantaa niiden esteettömyyttä. Tavoitteena on esittää mahdollisuudet hissien rakentamiseen siten, että arvokkaat porrashuoneet voidaan säilyttää.

Kaupunginhallituksen asettaman tavoitteen mukaisesti hissien rakentaminen porraskäynteihin sallitaan, mikäli se on teknisesti mahdollista. Hissit on toteutettava rakennusteknisesti siten, että ne sopivat mahdollisimman hyvin ympäristöönsä.

4

ASEMAKAAVAN MUUTOKSEN KUVAUS

Yleisperustelu ja -kuvaus

Asemakaavan muutos perustuu kaupunginhallituksen 10.1.2011 tekemään päätökseen, jolla hissien rakentaminen sallitaan porraskäynteihin, mikäli se on teknisesti mahdollista. Hissit on toteutettavaa rakennusteknisesti siten, että ne sopivat mahdollisimman hyvin ympäristöönsä.

Kulttuurihistoriallisesti merkittävät rakennukset suojellaan. Kyseessä on pieni määrä kaikkein arvokkaimpia, kulttuurihistoriallisesti merkittävään alueeseen kuuluvia rakennuksia yhdeksän kruununhakalaista kerrostaloa. Rakennuksissa on yhteensä 28 kulttuurihistoriallisesti arvokasta porrashuonetta, jotka luetellaan kaavakartassa.

Kaava mahdollistaa hissien rakentamisen kaikkiin porrashuoneisiin kaupunginhallituksen päätöksen edellyttämällä tavalla. Myös rungon ulkopuoliset tai asuin- tai aputiloihin rakennettavat hissit sallitaan, jolloin kulttuurihistoriallisesti arvokkaiden porrashuoneiden arvot voidaan säilyttää.

Erityisen laadukkaiden sisäpihojen yhteyteen hissien rakentamista ei sallita.

Kaavassa ei esitetä hissille tarkkaa sijaintikohtaa, vaan se ratkaistaan jatkosuunnittelun yhteydessä kunkin yksittäisen hankkeen kohdalla erikseen.

Asuinrakennusten korttelialue (AK)

Tontit ovat asuinkerrostalojen korttelialuetta. Tonteilla 11/6, 14/6, 16/9, 19/2, 21/1, 22/6 ja 23/10 on merkintä e, jonka mukaan rakennusalueella saa olla liike-, toimisto-, sosiaalisia palvelu- tai näihin verrattavia tiloja kadunvarsirakennuksen ensimmäisessä maanpäällisessä kerroksessa silloin, kun käynti tällaiseen huoneistoon on järjestetty suoraan kadulta. Mikäli erityiset syyt sitä vaativat, saa sosiaalisia palveluja sijoittaa myös muihin kuin ensimmäiseen maanpäälliseen kerrokseen, kuitenkin korkeintaan 20 % tontin sallitusta kerrosalasta.

Rakennusten ullakoille saa rakentaa sallitun kerrosalan lisäksi 100 m² talon omaan käyttöön tulevaa saunatilaa. Kaavaehdotuksessa ei anneta määräyksiä ullakkotilojen asuinkäyttöön ottamisesta, sillä sitä koskevat periaatteet on määritelty ullakkorakentamisen alueellisessa poikkeamispäätöksessä. Sen mukaan Kruununhaassa voidaan ullakoita ottaa asuinkäyttöön avaamalla uusia ikkuna-aukkoja merelle avautuvaa katunäkymää lukuun ottamatta niin katu- kuin sisäjulkisivujen puolelle. Katunäkymien sekä erityisesti aukoiden ja puistojen reunustoiden samoin kulttuurihistoriallisesti arvokkaiden rakennusten kohdalla tulee käyttää erityistä harkintaa.

Mikäli tontin rajalla olevan rakennuksen seinä ei rajaudu naapuritontin rajalla olevaan rakennuksen seinään, voidaan siihen avata ikkunoita, mikäli se ei heikennä rakennuksen rakennustaiteellista tai kaupunkikuvallista arvoa.

Kerrosala on määritelty toteutuneen mukaisesti.

Suojelukohteet (sr-1)

Kaikkia tonteilla olevia rakennuksia koskee määräys sr-1, jonka mukaan ne ovat rakennustaiteellisesti, historiallisesti ja kaupunkikuvallisesti arvokkaita. Rakennuksia tai niiden osaa ei saa purkaa eikä niissä saa tehdä sellaisia korjaus-, muutos- tai lisärakentamistöitä, jotka heikentävät rakennuksen historiallista arvoa tai muuttavat arkkitehtuurin ominaispiirteitä.

Mikäli rakennuksissa on aikaisemmin tehty tällaisia toimenpiteitä, tulee ne korjaus- ja muutostöiden yhteydessä palauttaa alkuperäistoteutuksen mukaisiksi.

Rakennusten julkisivut, vesikatto, ikkunat, ulko-ovet, parvekkeet ja yksityiskohdat materiaaleineen ja väreineen sekä alkuperäiset arvokkaat piharakenteet tulee säilyttää, minkä tulee olla korjaustöiden lähtökohtana. Mikäli rakennusosia joudutaan pakottavista syistä uusimaan, se tulee tehdä alkuperäistoteutuksen mukaisesti.

Arvokkaita porrashuoneita ovat:

tontilla 11/6, porrashuoneet A, B, C ja D
 tontilla 14/6, porrashuoneet A, B ja X
 tontilla 14/12, porrashuoneet B, C, ja D
 tontilla 15/4, porrashuoneet A, B, F ja G
 tontilla 16/9, porrashuone A

tontilla 19/2, porrashuoneet A, B ja C
tontilla 21/1, porrashuoneet A ja B
tontilla 22/6, porrashuoneet A, B, C, D, E, F ja G
tontilla 23/10, porrashuone A.

Korjaustöiden lähtökohtana tulee ensisijaisesti olla, että arvokkaiden porrashuoneiden tilasarjat, rakenteet ja porrassyökset sekä alkuperäiset tai niihin verrattavat porraskaiteet, lattia-, seinä- ja kattopinnat, sisäovet ja -ikkunat, valaisimet ja muut yksityiskohdat materiaaleineen ja väreineen säilytetään. Mikäli rakennusosia joudutaan pakottavista syistä uusimaan, se tulee tehdä alkuperäistoteutuksen mukaisesti.

Rakennusten ja niiden arvokkaiden porrashuoneiden rakennus- ja muutostöistä on pyydettävä museoviranomaisen lausunto.

Hissien rakentaminen

Hissin saa rakentaa porraskäynteihin, mikäli se on teknisesti mahdollista. Hissit on toteutettava rakennusteknisesti siten, että ne sopivat mahdollisimman hyvin ympäristöönsä.

Hissin saa rakentaa kerrosalan lisäksi rakennuksen rungon ulkopuolelle sisäpihan puolelle tai porrashuoneen viereiseen asuin- tai aputilaan. Poikkeuksena edellä olevaan hissiä ei saa rakentaa rungon ulkopuolelle tontilla 11/6 eikä tontilla 15/4 lukuun ottamatta G-porrasta, jonka yhteydessä hissikuilu voi maantasokerroksessa sijoittua osittain rakennuksen rungon ulkopuolelle. Kyseisillä tonteilla sijaitsevien rakennusten sisäpihajulkisivut ovat arkkitehtonisesti siinä määrin laadukkaita ja hyvin alkuperäisasussaan säilyneitä, ettei hissien rakentamista pihalle voida sallia.

Hissiä varten saa tehdä uuden, arkkitehtuurin ominaispiirteisiin hyvin soveltuvan oven

Olemassa olevien hissien kunnostustyöt tulee tehdä porrashuoneiden historialliset arvot ja arkkitehtuurin ominaispiirteet säilyttäen tai palauttaen. Muissa kuin arvokkaiksi luokitelluissa porrashuoneissa hissien saa rakentaa edellä mainittujen vaihtoehtojen lisäksi myös porrashuonetiilaan sen ominaispiirteet huomioon ottaen.

Kaupunginhallituksen 10.1.2011 tekemän päätöksen mukaisesti asemakaavaehdotuksen määräyksiä on muutettu seuraavasti:

Määräys:

Rakennusta tai sen osaa ei saa purkaa eikä siinä **tai sen arvokkaissa porrashuoneissa** saa tehdä sellaisia korjaus-, muutos- tai lisärakentamistöitä, jotka heikentävät rakennuksen **tai arvokkaiden porrashuoneiden** historiallista arvoa tai muuttavat arkkitehtuurin ominaispiirteitä.

on korvattu määräyksellä:

Rakennusta tai sen osaa ei saa purkaa eikä siinä saa tehdä sellaisia korjaus-, muutos- tai lisärakentamistöitä, jotka heikentävät rakennuksen historiallista arvoa tai muuttavat arkkitehtuurin ominaispiirteitä.

Määräys:

Mikäli rakennuksessa **tai sen arvokkaissa porrashuoneissa** on aikaisemmin tehty tällaisia toimenpiteitä, tulee ne korjaus- ja muutostöiden yhteydessä palauttaa alkuperäistoteutuksen mukaisiksi.

on korvattu määräyksellä:

Mikäli rakennuksessa on aikaisemmin tehty tällaisia toimenpiteitä, tulee ne korjaus- ja muutostöiden yhteydessä palauttaa alkuperäistoteutuksen mukaisiksi.

Määräys:

Rakennuksen **alkuperäiset tai niihin verrattavat rakenteet**, julkisivut, vesikatto, ikkunat, ulko-ovet, parvekkeet ja yksityiskohdat materiaaleineen ja väreineen sekä alkuperäiset arvokkaat piharakenteet tulee säilyttää, minkä tulee olla korjaustöiden lähtökohtana. Mikäli rakennusosia joudutaan pakottavista syistä uusimaan, se tulee tehdä alkuperäistoteutuksen mukaisesti. Suojelumääräys ei koske huoneistojen sisätiloja.

on korvattu määräyksellä:

Rakennuksen julkisivut, vesikatto, ikkunat, ulko-ovet, parvekkeet ja yksityiskohdat materiaaleineen ja väreineen sekä alkuperäiset arvokkaat piharakenteet tulee säilyttää, minkä tulee olla korjaustöiden lähtökohtana. Mikäli raken-

nusosia joudutaan pakottavista syistä uusimaan, se tulee tehdä alkuperäistoteutuksen mukaisesti. Suojelumääräys ei koske huoneistojen sisätiloja.

Määräys:

Arvokkaiden porrashuoneiden tilasarjat, rakenteet ja porrassyöksyt sekä alkuperäiset tai niihin verrattavat porraskaiteet, lattia-, seinä- ja kattopinnat, sisäovet ja -ikkunat, valaisimet ja muut yksityiskohdat materiaaleineen ja väreineen tulee säilyttää, minkä tulee olla korjaustöidenlähtökohtana. Mikäli rakennusosia joudutaan pakottavista syistä uusimaan, se tulee tehdä alkuperäistoteutuksen mukaisesti.

on korvattu määräyksellä:

Korjaustöiden lähtökohtana tulee ensisijaisesti olla, että arvokkaiden porrashuoneiden tilasarjat, rakenteet ja porrassyöksyt sekä alkuperäiset tai niihin verrattavat porraskaiteet, lattia-, seinä- ja kattopinnat, sisäovet ja -ikkunat, valaisimet ja muut yksityiskohdat materiaaleineen ja väreineen säilytetään. Mikäli rakennusosia joudutaan pakottavista syistä uusimaan, se tulee tehdä alkuperäistoteutuksen mukaisesti.

Määräys:

Arvokkaaseen porrashuoneeseen ei saa sijoittaa uutta hissiä vaan se on sijoitettava näistä asemakaavamääräyksistä ilmenevin tavoin.

on korvattu määräyksellä:

Hissien rakentaminen sallitaan porraskäynteihin, mikäli se on teknisesti mahdollista. Hissit on toteutettava rakennusteknisesti siten, että ne sopivat mahdollisimman hyvin ympäristöönsä.

Poistetut määräykset:

- **Hissiä ei saa rakentaa tontilla 15/4 porrashuoneeseen B tai sen yhteyteen eikä tontilla 19/2 porrashuoneisiin B ja C tai niiden yhteyteen.**

Tämä kaikkein arvokkaimmiksi inventoinnissa todettuja, kokonaistaide-teoksiksi luokiteltuja porrashuoneita koskeva määräys on poistettu, koska se on ristiriidassa kaupunginhallituksen 10.1.2011 tekemän päätöksen kanssa.

Näillä tonteilla hissin saa rakentaa rakennuksiin myös muualle.

Pihat Piha-alue on kunnostettava leikki- ja ulko-oleskelualueiksi ympäristöön sopivia materiaaleja ja istutuksia käyttäen. Jäteastiat tulee sijoittaa rakennusrungon sisään. Mikäli tämä ei ole mahdollista, tulee jäteastioille rakentaa ympäristöön sopiva katos tai aitaus.

Maanalaiset tilat ja autopaikat

Autopaikkoja ei saa sijoittaa pihalle. Ne saa sijoittaa rakennusten kellarikerroksiin, autotalleihin ja maanalaisiin pysäköintitiloihin. Maanalaisen pysäköintitilan kattotaso on rakennettava ja istutettava osaksi pihakonaisuutta. Maanalaisten autosäilytyspaikkojen poistoilmaa ei saa johdtaa pihamaalle.

5

ASEMAKAAVAN TOTEUTTAMISEN VAIKUTUKSET

Kaavan toteuttaminen säilyttää kulttuurihistoriallisesti arvokkaiden rakennusten kaupunkikuvalliset, rakennustaiteelliset ja historialliset arvot sekä antaa edellytykset saavutettavuuden parantamiseen.

Asemakaavan muutos sallii hissin rakentamisen kaikkiin porrashuoneisiin, mikäli se teknisesti on mahdollista. Tämä ratkaisu alentaa kulttuurihistoriallisesti arvokkaiden porrashuoneitten arvoa.

Asemakaavassa esitetään mahdollisuudet hissien rakentamiseen myös niin, että porrashuoneitten arvot voidaan säilyttää.

6

SUUNNITTELUN VAIHEET

Vireilletulo, osallistumis- ja arviointisuunnitelma ja vuorovaikutus

Vireilletulosta on ilmoitettu osallisille kaupunkisuunnitteluviraston asemakaavaosaston kirjeellä, jonka mukana lähetettiin osallistumis- ja arviointisuunnitelma (päivätty 22.12.2008). Vireilletulosta ilmoitettiin myös vuoden 2009 kaavoituskatsauksessa.

Osallistuminen ja vuorovaikutus on järjestetty osallistumis- ja arviointisuunnitelman mukaisesti. Sitä sekä kaavan lähtökohtia ja tavoitteita esiteltiin yleisötilaisuudessa 12.1.2009.

Asemakaavan muutosluonnos ja selostusluonnos ovat olleet nähtävänä viraston internetsivuilla ja kaupunkisuunnitteluvirastossa ensin 6.–22.5.2009, jonka jälkeen nähtävilläoloaika jatkettiin asukkaiden pyynnöstä 10.6.2009 saakka. Luonnosta koskevat asukastilaisuudet, joihin kuhunkin kutsuttiin kolme taloyhtiötä, järjestettiin 11., 12. ja 13.5.2009.

Porrashuoneita koskevan inventoinnin, hissiselvityksen sekä asema-kaavan muutoksen laadinnan aikana on vuorovaikutukseen panostettu paljon. Inventointityön (2003) alkamisesta informoitiin ja työn valmistuttua tuloksista tiedotettiin taloyhtiöille. Inventoinnin pohjalta tehtiin myös suomen-, ruotsin- ja englanninkielinen lehtinen, jossa kerrottiin porrashuoneiden arvoista. Hissien rakentamista koskevasta selvityksestä (2008) lähetettiin samoin tiedotuskirje taloyhtiöille. Kaavahankkeen käynnistyessä pidetyssä yleisötilaisuudessa (tammikuu 2009) kerrottiin kaavan tavoitteista ja esiteltiin siihen liittyviä selvityksiä. Tammikuun tilaisuuden jälkeen kaavan laatijat tapasivat vielä erikseen kunkin taloyhtiön edustajia ja kuulivat yksityiskohtaisemmin heidän näkemyksiään. Kaavamuutoksen luonnosvaiheessa talojen asukkaille järjestettyyn kolmeen tilaisuuteen (toukokuu 2009) kutsuttiin kuhunkin kerrallaan ne taloyhtiöt, joihin oli löydetty samankaltainen esimerkki hissiratkaisusta.

Asukkaiden kannanotot ovat jakautuneet varsin tasaisesti kulttuurihistoriallisia arvoja puolustaviin ja hissien rakentamista ajaviin. Asukastilaisuuksissa ja taloyhtiöiden edustajien tapaamisissa esiin tulleita seikkoja on sittemmin punnittu tarkoin kaavaa laadittaessa.

Esitetyt mielipiteet ja viranomaisyhteistyö

Kaavaehdotuksen nro 11944 laadinnan vaihe (2009–2010)

Kaavaehdotus nro 11944 valmisteltiin yhteistyössä kaupunginmuseon ja rakennusvalvontaviraston kanssa. Asemakaavan muutosehdotus esiteltiin Uudenmaan ympäristökeskukselle 2.12.2009.

Hissin rakentaminen ei ollut mahdollista 28:aan porrashuonetilaan, jotka oli edellä mainitun inventoinnin perusteella nimetty arvokkaiksi. Kaikkiin taloihin sai hissien rakentaa muualle, joko rungon ulkopuolelle sisäpihan puolelle tai porrashuoneen viereiseen asuin- tai aputilaan. Kaikkein arvokkaimmiksi inventoinnissa katsottuihin porrashuoneisiin tai niiden yhteyteenkään ei saanut rakentaa hissiä vaan se tuli sijoittaa muualle rakennukseen. Määräys koski tontin 15/4 yhtä ja tontin 19/2

kahta porrashuonetta. Muissa kuin arvokkaiksi luokitelluissa porrashuoneissa hissien rakentaminen edellä mainittujen vaihtoehtojen lisäksi myös porrashuonetilaan sen ominaispiirteet huomioon ottaen.

Kaavamuutoksen valmisteluun liittyen on asemakaavaosastolle saapunut kirjeitse 20 mielipidettä, joista viisi koski osallistumis- ja arviointisuunnitelmaa ja viisitoista asemakaavan muutosluonnosta. Lisäksi mielipiteitä on esitetty suullisesti puhelimitse sekä sähköpostin välityksellä. Yhteydenottoja on tullut myös taloyhtiöstä [Asunto Osakeyhtiö Vironkatu 6:sta (kortteli 14 tontti 6), Asunto Osakeyhtiö Kruununhaankatu 4:stä (kortteli 21 tontti 1), Asunto Osakeyhtiö Pohjoisranta 10:stä (tontti 15 tontti 4) sekä Asunto Osakeyhtiö Elisabethista (kortteli 19 tontti 2)], joista ei ole tullut kirjallista mielipidettä. Yhteensä neljässä asukkaille järjestetyssä keskustelutilaisuudessa samoin kuin taloyhtiöiden edustajien tapaamisissa on lisäksi saatu kaavaluonnosta ja sen periaatteita koskevia mielipiteitä.

Mielipiteet koskivat pääasiassa kulttuurihistoriallisten arvojen vaalimista ja hissien rakentamista, yksityisomistusta ja taloudellisia arvoja, suojelun aiheuttamia rajoituksia ja kustannuksia, asemakaavan laillisuutta, ullakkorakentamista, autopaikoitusta, jäte- ja tomutusjärjestelyjä sekä kaavan laadinnan työtapoja ja vuorovaikutusta. Lisäksi asemakaavaosastolle on tullut Asunto Osakeyhtiö Meritullinkatu 12:n poikkeuslupahakemusta koskevia kannanottoja.

Mielipiteet ja kannanotot otettiin kaavoitustyössä huomioon niiltä osin, kuin ne ovat kaavan päätavoitteiden mukaisia.

Muistutukset ja lausunnot sekä nähtävilläolon jälkeen tehdyt muutokset

Asemakaavan muutosehdotus nro 11944 oli julkisesti nähtävillä 22.1.–22.2.2010.

Asemakaavan muutosehdotuksesta saatiin kaupunginmuseon, rakennuslautakunnan, pelastuslautakunnan, kiinteistölautakunnan sekä Uudenmaan elinkeino-, liikenne- ja ympäristökeskuksen lausunnot. Ehdotuksesta tehtiin 15 muistutusta.

Muistutuksissa vaadittiin, että kaupunkisuunnittelukunnan päätös (10.12.2009) hyväksyä Kruununhaan arvokkaita porrashuoneita koskeva asemakaavan muutosehdotus kumotaan. Muistuttajat vaativat myös, että Kruununhaan eräitä kortteleita koskevat rakennus- ja toimenpidekiellot kumotaan ja lakkautetaan heti. Muistutuksissa esitettiin, ettei sisätilojen asemakaavalliselle suojelulle ole laillisia perusteita, huoneistojen sisätiloja koskeva suojelumääräys ei ole hyväksyttävissä.

Kaavaehdotus heikentää huoneistojen arvoja. Kaavan laadinnassa ei ole otettu huomioon asukkaiden mielipiteitä. Kaavaan liittyvät selvitykset ovat puutteellisia ja perustuvat subjektiivisiin näkemyksiin. Muistutuksissa pidettiin hissien sijoittamista asuntovyöhykkeelle epärealistisena ja pihojen turmelemista hisseillä epätarkoituksenmukaisena. Kaavaehdotus vaikeuttaa kiinteistöjen korjaamista ja vaatimukset alkupe- räistoteutuksen palauttamisesta ovat kohtuuttomia. Kaavasta aiheutu- vat haitat tulisi korvata taloyhtiöille. Muistutuksissa todettiin myös, että kaavaehdotus loukkaa alueen asukkaiden yhdenvertaisuutta ja että on kaupungin kehittämisstrategian ja muiden kaupungin tavoitteiden vas- tainen. Muistutuksiin sisältyi myös eriävä mielipide, jossa todetaan, että kaavaehdotus on maankäyttöä ja rakentamista koskevien säädösten mukainen ja sovittaa hyvin yhteen eri tavoitteet ja arvot ja että kaava- ehdotusta on valmisteltu avoimesti ja hyvää hallintotapaa noudattaen.

Muistutusten johdosta suojelumääräykseen sr-1 lisättiin väärinkäsitys- ten välttämiseksi lause. "Suojelumääräys ei koske huoneistojen sisäti- loja."

Asemakaavaosastolle saapui nähtävilläoloajan ulkopuolella neljä kirjet- tä, joista yksi oli otsikoitu oikaisuvaatimukseksi.

Kirjeissä esitettiin edellä mainittujen näkökohtien lisäksi, että rakennus- kielto romuttaa taloyhtiön suunnitelman rahoittaa kiinteistön korjauksia ullakkorakentamisella.

Oikaisuvaatimukseksi otsikoituun kirjeeseen oli vastattu aiemmin. Kau- punkisuunnittelulautakunta totesi (25.2.2010), että kuntalain 91§:n mu- kaan päätöksestä, joka koskee vain valmistelua tai täytäntöönpanoa, ei saa tehdä oikaisuvaatimusta eikä kunnallisvalitusta. Kaupunkisuunnit- telulautakunta päätti siten jättää tutkimatta oikaisuvaatimuksen.

Lausunnoissa puollettiin asemakaavan muutosehdotusta ja pidettiin si- tä huolellisesti laadittuna, lisäksi esitettiin paloturvallisuusnäkökohtiin liittyviä lisäyksiä kaavamääräyksiin. Yhdessä lausunnossa pidettiin on- gelmallisena, että suojelutavoitteilla puututaan merkittävästi mahdolli- suuksiin lisätä asuinrakennusten esteetöntä kulkua ja että mikäli kaava- ratkaisuun päädyttäisiin, pitäisi selvittää suojelusta aiheutuvien lisäkus- tannusten korvaamista.

Lausuntojen johdosta tontin rajalla olevan rakennuksen seinää koske- vaan määräykseen tehtiin lisäys, ettei ikkunoiden avaaminen siihen saa heikentää myöskään paloturvallisuustasoa.

Kaupunkisuunnittelulautakunta päätti 23.9.2010, että asemakaavan muutosehdotusta tarkistetaan lausuntojen ja muistutusten johdosta seuraavasti:

- suojelumääräykseen sr-1 on väärinkäsitysten välttämiseksi lisätty lause. "Suojelumääräys ei koske huoneistojen sisätiloja."
- tontin rajalla olevan rakennuksen seinää koskevaan määräykseen on lisätty, ettei ikkunoiden avaaminen siihen saa heikentää myöskään paloturvallisuustasoa.

Asemakaavan muutosehdotuksen uudelleen valmistelu
(kaavaehdotuksen nro 12060 laadinnan vaihe (2011–2012))

Asemakaavan muutosehdotus nro 12060 on valmisteltu kaupunginhallituksen 10.1.2011 tekemän palautuspäätöksen mukaisesti. Ehdotusta ei ole valmisteluvaiheessa asetettu mielipiteitä varten nähtäväksi. Aiemmin esitetyt mielipiteet, tehdyt muistutukset ja annetut lausunnot on otettu ehdotuksen valmistelussa mahdollisuuksien mukaan huomioon.

Muistutukset, kirje ja lausunnot sekä nähtävilläolon jälkeen tehdyt muutokset

Asemakaavan muutosehdotus nro 12060 oli julkisesti nähtävillä 7.10.–7.11.2011.

Ehdotuksesta on tehty 7 muistutusta ja saapunut 1 kirje. Ehdotuksesta ovat antaneet lausunnon kaupunginmuseo, kiinteistölautakunta, pelastuslautakunta, rakennuslautakunta, Museovirasto sekä Uudenmaan elinkeino-, liikenne- ja ympäristökeskus.

Suurin osa muistutuksista sisälsi samoja asioita kuin aiemmin valmistellun asemakaavaehdotuksen nro 11944 muistutuksissa. Useissa muistutuksissa esitettiin, ettei sisätilojen asemakaavalliselle suojelulle ole laillisia perusteita ja että kaavaehdotus heikentää huoneistojen arvoja ja vaikeuttaa niiden myyntiä. Kaavasta aiheutuvat haitat tulisi korvata taloyhtiöille. Kaavan laadinnassa ei ole otettu huomioon taloyhtiöiden yhtiöjärjestyksiä. Selvitykset, joiden pohjalta kaavaehdotus on laadittu, ovat puutteellisia ja perustuvat subjektiivisiin näkemyksiin. Muistutuksissa todettiin myös, että kaavaehdotus vaikeuttaa kiinteistöjen korjaamista ja vaatimukset alkuperäistoteutuksen palauttamisesta ovat kohtuuttomia. Muistutuksissa todettiin myös, että kaavaehdotus loukkaa alueen asukkaiden yhdenvertaisuutta ja että se on kaupungin kehittämisstrategian ja muiden kaupungin tavoitteiden vastainen. Lisäksi tuotiin esiin muun muassa pihojen järjestelyä koskevia nä-

kökohtia. Lisäksi muistutuksissa todettiin, että suojelumääräykset ovat ristiriitaisia ja että hissejä ei tulisi sallia kaikkiin porrashuoneisiin. Kirjeessä tuotiin esiin liikehuoneistojen asukkaille aiheuttama haitta.

Ehdotukseen ei ole tehty muutoksia muistutusten johdosta.

Pelastuslautakunnalla ja kiinteistölautakunnalla ei ollut huomautettavaa asemakaavan muutosehdotuksen johdosta. Rakennuslautakunnan totea lausunnossaan, että muutosehdotus suojelee asuinkiinteistöt riittävässä laajuudessa. Lisäksi rakennuslautakunta esittää, että määräyksestä: "Hissit on rakennusteknisesti toteutettava siten, että ne mahdollisimman hyvin sopivat ympäristöönsä", jätetään pois sana "rakennusteknisesti".

Uudenmaan elinkeino-, liikenne- ja ympäristökeskuksen (ELY-keskus), Museoviraston ja kaupunginmuseon johtokunnan lausunnoissa esitetään, että ehdotus on ristiriidassa kaavalle asetettujen suojelutavoitteiden kanssa ja että se ei täytä lain sisältövaatimuksia rakennetun ympäristön osalta. ELY-keskus, Museovirasto ja kaupunginmuseon johtokunta eivät puolla asemakaavan muutosehdotuksen hyväksymistä.

Uudenmaan ELY-keskus esitti lausunnossaan, että asemakaavan muutosehdotuksesta järjestetään MRL 66 §:n mukainen ehdotusvaiheen viranomaisneuvottelu. Neuvottelu järjestettiin 12.4.2012 ja siihen osallistui edustajat Uudenmaan ELY-keskuksesta, Helsingin kaupunginmuseosta, hallintokeskuksesta, rakennusvalvontavirastosta ja kaupunkisuunnitteluvirastosta. Neuvottelussa tuotiin esiin viranomaisten lausunnoissaan antamat asiat. Lisäksi keskusteltiin muistutuksien ja lausuntojen huomioon ottamisesta kaavan valmistelussa.

Lausuntojen ja viranomaisneuvottelun johdosta asemakaavan muutosehdotukseen on lisätty määräys: *Rakennusten ja niiden arvokkaiden porrashuoneiden rakennus- ja muutostöistä on pyydettävä museoviranomaisen lausunto.*

7

KÄSITTELYVAIHEET

Asemakaavan muutosehdotus nro 12060 esiteltiin kaupunkisuunnittelulautakunnalle 9.6.2011, ja se päätti panna asian pöydälle.

Kaupunkisuunnittelulautakunta päätti 16.6.2011 palauttaa asemakaavan muutosehdotuksen uudelleen valmisteltavaksi niin, että hissien rakentaminen on aina mahdollista. Hissit tulee lähtökohtaisesti rakentaa niin, että arvokkaiden porrashuoneiden arvot säilyisivät. Niissä tapauk-

sissa, joissa ainoa esitetty vaihtoehto on ollut hissien vaatiman tilan ottaminen asunnoista, mahdollistetaan hissien toteuttaminen myös porrashuoneeseen taloyhtiön yhteisiin tiloihin tai rungon ulkopuolisena rakenteena.

Päätös syntyi äänestyksen jälkeen.

Merkittiin, että keskustelun kuluessa jäsen Holopainen jäsen Puuran kannattamana teki seuraavan palautusehdotuksen:

"Asia palautetaan uudelleen valmisteltavaksi niin, että hissien rakentaminen on aina mahdollista. Hissit tulee lähtökohtaisesti rakentaa niin, että arvokkaiden porrashuoneiden arvot säilyisivät. Niissä tapauksissa, joissa ainoa esitetty vaihtoehto on ollut hissien vaatiman tilan ottaminen asunnoista, mahdollistetaan hissien toteuttaminen myös porrashuoneeseen taloyhtiön yhteisiin tiloihin tai rungon ulkopuolisena rakenteena."

Suoritettussa äänestyksessä jäsen Holopaisen palautusehdotus voitti äänin 5 (Holopainen, Villanen, Erra, Puura, Soininvaara) - 3 (Johansson, Männistö, Palmroth-Leino). Varajäsen Simik oli poissa.

Kaupunginhallituksen puheenjohtaja otti 27.6.2011 asian kaupunginhallituksen käsiteltäväksi. Kaupunginhallitus päätti 3.10.2011 hyväksyä ehdotuksen asetettavaksi nähtäville 9.6.2011 päivätyn ehdotuksen mukaisena ja että siitä pyydetään tarvittavat lausunnot.

Kaupunkisuunnittelulautakunta päätti 22.5.2012 muuttaa asemakaavan muutosehdotusta lausuntojen ja viranomaisneuvottelun johdosta.

Helsingissä 22.5.2012

Olavi Veltheim

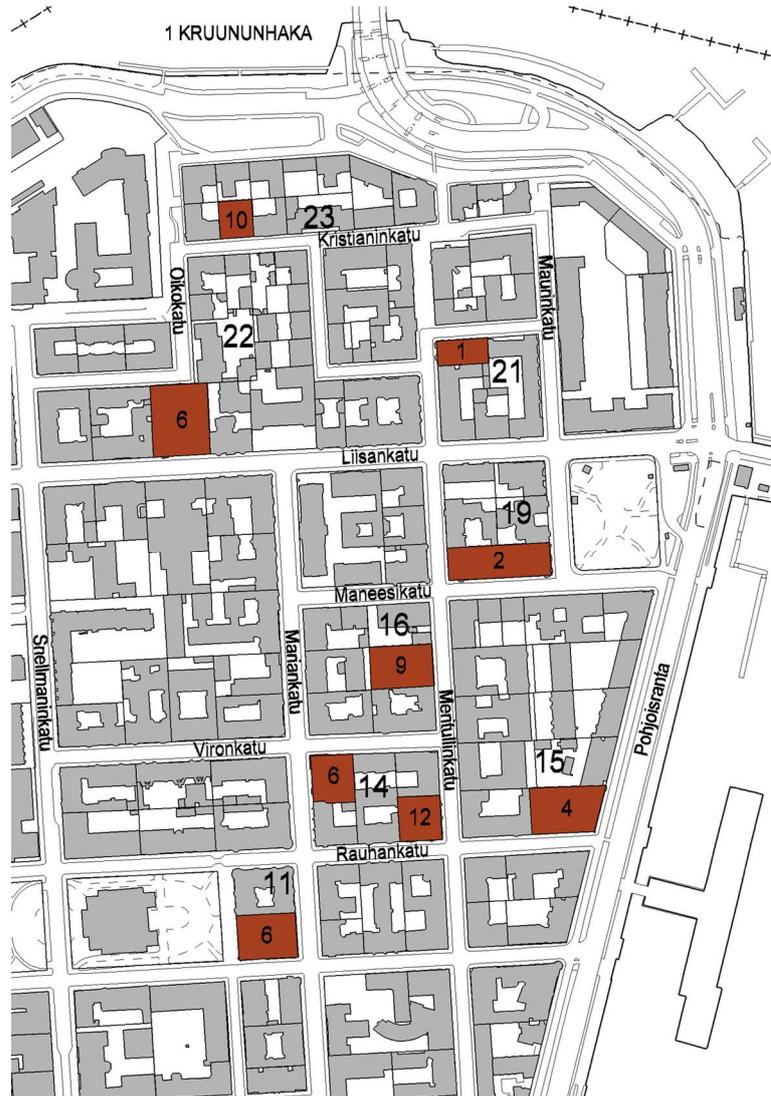
KRUUNUNHAKA, KRUUNUNHAAN ARVOKKAAT PORRASHUONEET ASEMAKAAVAN MUUTOS OSALLISTUMIS- JA ARVIOINTISUUNNITELMA

Suunnittelualue

Asemakaavan muutos koskee yhdeksää tonttia osoitteissa Meritullinkatu 16 (kortteli 16, tontti 9), Pohjoisranta 10 (kortteli 15, tontti 4), Kristianinkatu 17 (kortteli 23, tontti 10), Meritullinkatu 12 (kortteli 14, tontti 12), Meritullinkatu 29 (kortteli 21, tontti 1), Maneesikatu 1-3 (kortteli 19, tontti 2), Liisankatu 17 (kortteli 22, tontti 6), Mariankatu 12 (kortteli 11, tontti 6), Vironkatu 6 (kortteli 14, tontti 6).

Nykytilanne

Tontit ovat rakennuskiellossa asemakaavan muuttamista varten. Kruununhaan porrashuoneiden arvoja on selvitetty ja todettu tonteilla sijaitsevien rakennusten porrashuoneet kulttuurihistoriallisesti merkittäviksi. Tonteilla sijaitsevat asuinkerrostalot on yhtä lukuun ottamatta asemakaavassa suojeltu, mutta ei kuitenkaan sisätilojensa osalta.



Mitä alueelle suunnitellaan

Tavoitteena on tarkistaa asemakaavoja siten, että niiden suojelumääräykset ovat riittävän kattavat sekä ulko- että sisätilojen suhteen. Samassa yhteydessä on tavoitteena määritellä periaatteet hissien rakentamista varten. Vireillä olevia hissien rakentamishankkeita voidaan arvioida kaavaprosessin kestäessä.



Aloite

Kaavamuuotos on tullut vireille kaupunkisuunnitteluviraston aloitteesta.

Maanomistus

Korttelialueet ovat yksityisomistuksessa.

Kaavatilanne

Alueella on voimassa asemakaavat vuosilta 1836, 1978 ja 1980. Vanhimmissa asemakaavassa ei ole suojelumerkintää. Kahdessa muussa asemakaavassa on määräys, jossa rakennusten katujulkisivut ja vesikatot on suojeltu. Suojelu ei koske sisätiloja.

Yleiskaava 2002:ssa alue on merkitty kerrostalovaltaiseksi asumista ja toimitiloja varten varatuksi alueeksi sekä kulttuurihistoriallisesti, rakennustaiteellisesti tai maisemakulttuurin kannalta merkittäväksi alueeksi, jota kehitetään siten että sen arvot ja ominaisuudet säilyvät.

Muut suunnitelmat ja päätökset

Kruununhaka on valtakunnallisesti merkittävä kulttuurihistoriallinen ympäristö (Rakennettu kulttuuriympäristö. Valtakunnallisesti merkittävät kulttuurihistorialliset ympäristöt, Museovirasto, Ympäristöministeriö, 1993).

Tehdyt selvitykset

Suunnittelualuetta koskevia selvityksiä:

- Kruununhaka, rakennustaiteellisesti arvokkaiden porrashuoneiden inventointi, Arkkitehtitoimisto Schulman Oy (Kaupunkisuunnitteluvirasto, 2003)

- Hissien sijoittaminen eräisiin Kruununhaan asuinkerrostaloihin, Vilhelm Helander, Juha Leiviskä, arkkitehdit SAFA (Kaupunkisuunnitteluvirasto, 2008)

Vaikutusten arviointi

Kaupunkisuunnitteluvirasto ja muut asiantuntijat arvioivat kaavan valmistelun yhteydessä kaavan toteuttamisen vaikutuksia rakennusten kulttuurihistoriallisiin arvoihin sekä asumisolosuhteisiin.

Kaavan valmisteluun osallistuminen

Aloituvvaihe

Mielipiteet suunnittelun lähtökohdista ja osallistumis- ja arviointisuunnitelmasta tulee esittää viimeistään 30.1.2009.

Keskustelutilaisuus asemakaavan muutoksen sisällöstä ja hissien rakentamisperiaatteista järjestetään 12.1.2009 klo 18–20 kaupunkisuunnitteluviraston auditoriossa, Kansakoulukatu 3.

Lisäksi keskustellaan hissien rakentamistarpeista taloyhtiökohtaisesti.

Kaavan valmistelija on tavattavissa kaupunkisuunnitteluvirastossa sopimuksen mukaan.

Osallistumis- ja arviointisuunnitelma on esillä 12.1.–30.1.2009:

- kaupunkisuunnitteluvirastossa, Kansakoulukatu 3, 1. krs
- www.hel.fi/ksv (kohdassa "Nähtävänä nyt").

Valmisteluvaihe

Asemakaavaluonnos laaditaan vuoden 2009 aikana. Luonnoksen nähtävilläolosta ilmoitetaan kirjeillä, lehti-ilmoituksella, sekä viraston Internet-sivuilla ja siitä on





mahdollisuus esittää mielipiteensä. Viranomais- ja muu asiantuntijayhteistyö järjestetään erillisin neuvotteluin.

Ehdotusvaihe

Kaavaluonnoksen ja saadun palautteen pohjalta valmistellaan kaavaehdotus. Tavoitteena on, että ehdotus esitellään kaupunkisuunnittelulautakunnalle vuonna 2009.

Lautakunnan puoltama ehdotus asetetaan julkisesti nähtäville ja siitä pyydetään viranomaisten lausunnot. Kaavaehdotuksesta voi tehdä muistutuksen nähtävilläoloaikana.

Ketkä ovat osallisia

Alueen suunnittelussa osallisia ovat:

- alueen ja lähialueiden maanomistajat, asukkaat ja yritykset
- Kruununhaka-seura, Kruununhaan asukasyhdistys
- Helsingin Yrittäjät
- kaupungin asiantuntijaviranomaiset: kaupunginmuseo, rakennusvalvontavirasto, talous- ja suunnittelukeskus (hissiprojekti), pelastuslaitos
- muut asiantuntijaviranomaiset: Museovirasto

Mistä saa tietoa

Suunnittelun etenemistä voi seurata kaupunkisuunnitteluviraston internet-palvelusta: www.hel.fi/ksv kohdassa Suunnitelmat kartalla.

Suunnittelun etenemisestä sekä osallistumismahdollisuuksista tiedotetaan:

- kirjeillä osallisille
- www.hel.fi/ksv (kohdassa Nähtävänä nyt)
- Helsingin kaavoituskatsauksessa.

Asemakaavaehdotuksen julkisesta nähtävilläolosta tiedotetaan kuulutuksella, joka julkaistaan Helsingin Sanomissa, Hufvudstadsbladetissa ja Metrossa sekä viraston Internet-sivuilla (www.hel.fi/ksv).

Mielipiteet

Kirjalliset mielipiteet tulee toimittaa osoitteeseen:

Kaupunkisuunnitteluvirasto, kirjaamo
PL 2100, 00099 Helsingin kaupunki
(käyntiosoite Kansakoulukatu 3)

tai faksi 310 37378

tai sähköposti [kaupunkisuunnittelu\(a\)hel.fi](mailto:kaupunkisuunnittelu(a)hel.fi)

Mielipiteensä voi esittää myös suullisesti kaavan valmistelijalle.

Kaavaa valmistelee

arkkitehti Leena Makkonen
puhelin 310 37262
sähköposti [leena.makkonen\(a\)hel.fi](mailto:leena.makkonen(a)hel.fi)

toimistopäällikkö Satu Tyynilä
puhelin 310 37187
sähköposti [satu.tyynila\(a\)hel.fi](mailto:satu.tyynila(a)hel.fi)



Asemakaavan seurantalomake

Asemakaavan perustiedot ja yhteenveto

Kunta	091 Helsinki	Täyttämispvm	17.05.2011
Kaavan nimi	Kruununhaan arvokkaat porrashuoneet		
Hyväksymispvm		Ehdotuspvm	17.05.2011
Hyväksyjä		Vireilletulosta ilm. pvm	22.12.2008
Hyväksymispykälä		Kunnan kaavatunnus	09112060
Generoitu kaavatunnus			
Kaava-alueen pinta-ala [ha]	1,1298	Uusi asemakaavan pinta-ala [ha]	
Maanalaisten tilojen pinta-ala [ha]		Asemakaavan muutoksen pinta-ala [ha]	1,1298

Ranta-asemakaava	Rantaviivan pituus [km]	
Rakennuspaikat [lkm]	Omarantaiset	Ei-omarantaiset
Lomarakennuspaikat [lkm]	Omarantaiset	Ei-omarantaiset

Aluevaraukset	Pinta-ala [ha]	Pinta-ala [%]	Kerrosala [k-m ²]	Tehokkuus [e]	Pinta-alan muut. [ha +/-]	Kerrosalan muut. [k-m ² +/-]
Yhteensä	1,1298	100,0	38195	3,38		10701
A yhteensä	1,1298	100,0	38195	3,38		10701
P yhteensä						
Y yhteensä						
C yhteensä						
K yhteensä						
T yhteensä						
V yhteensä						
R yhteensä						
L yhteensä						
E yhteensä						
S yhteensä						
M yhteensä						
W yhteensä						

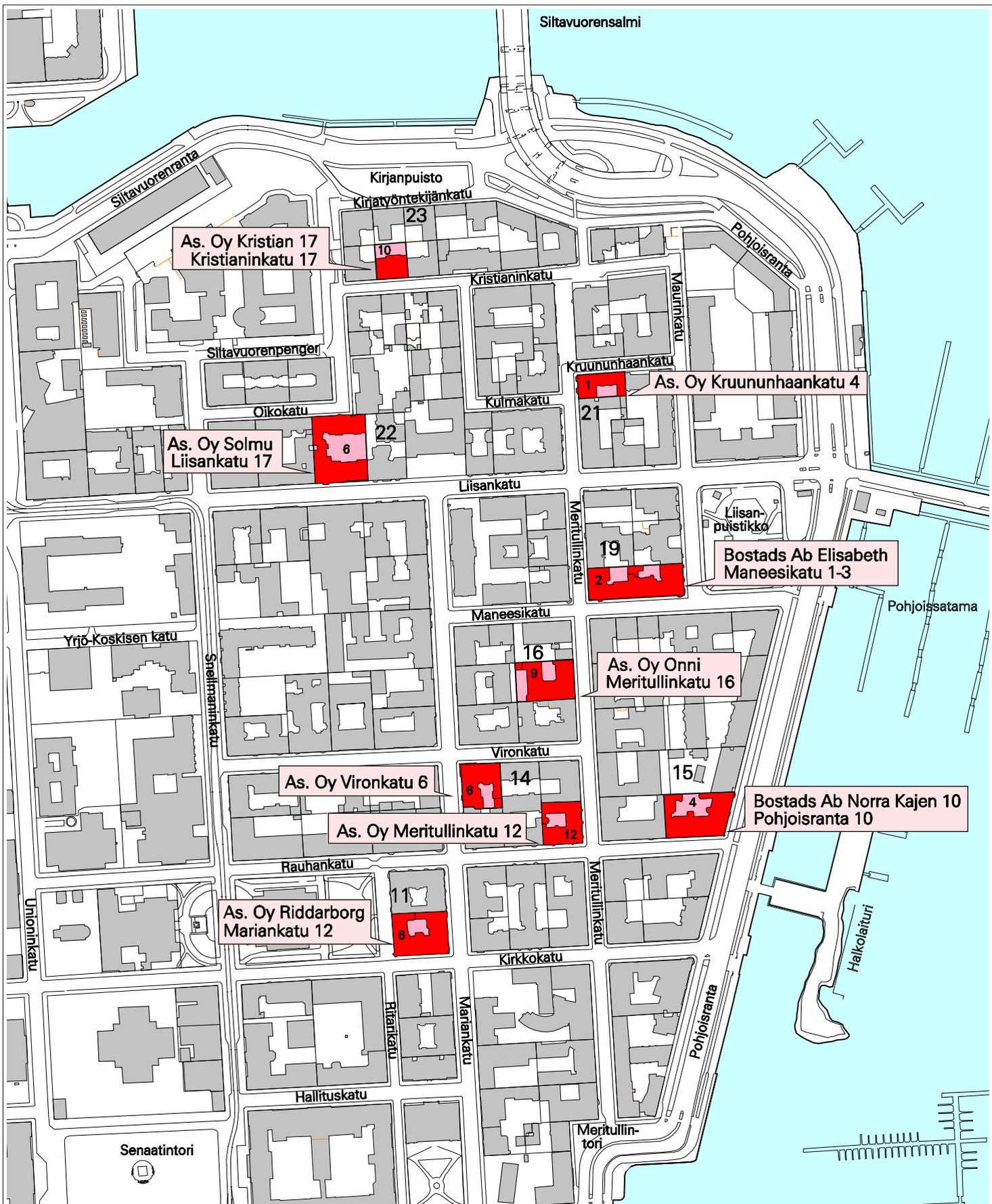
Maanalaiset tilat	Pinta-ala [ha]	Pinta-ala [%]	Kerrosala [k-m ²]	Pinta-alan muut. [ha +/-]	Kerrosalan muut. [k-m ² +/-]
Yhteensä					

Rakennussuojelu	Suojellut rakennukset		Suojeltujen rakennusten muutos	
	[lkm]	[k-m ²]	[lkm +/-]	[k-m ² +/-]
Yhteensä	9	38195	1	13900

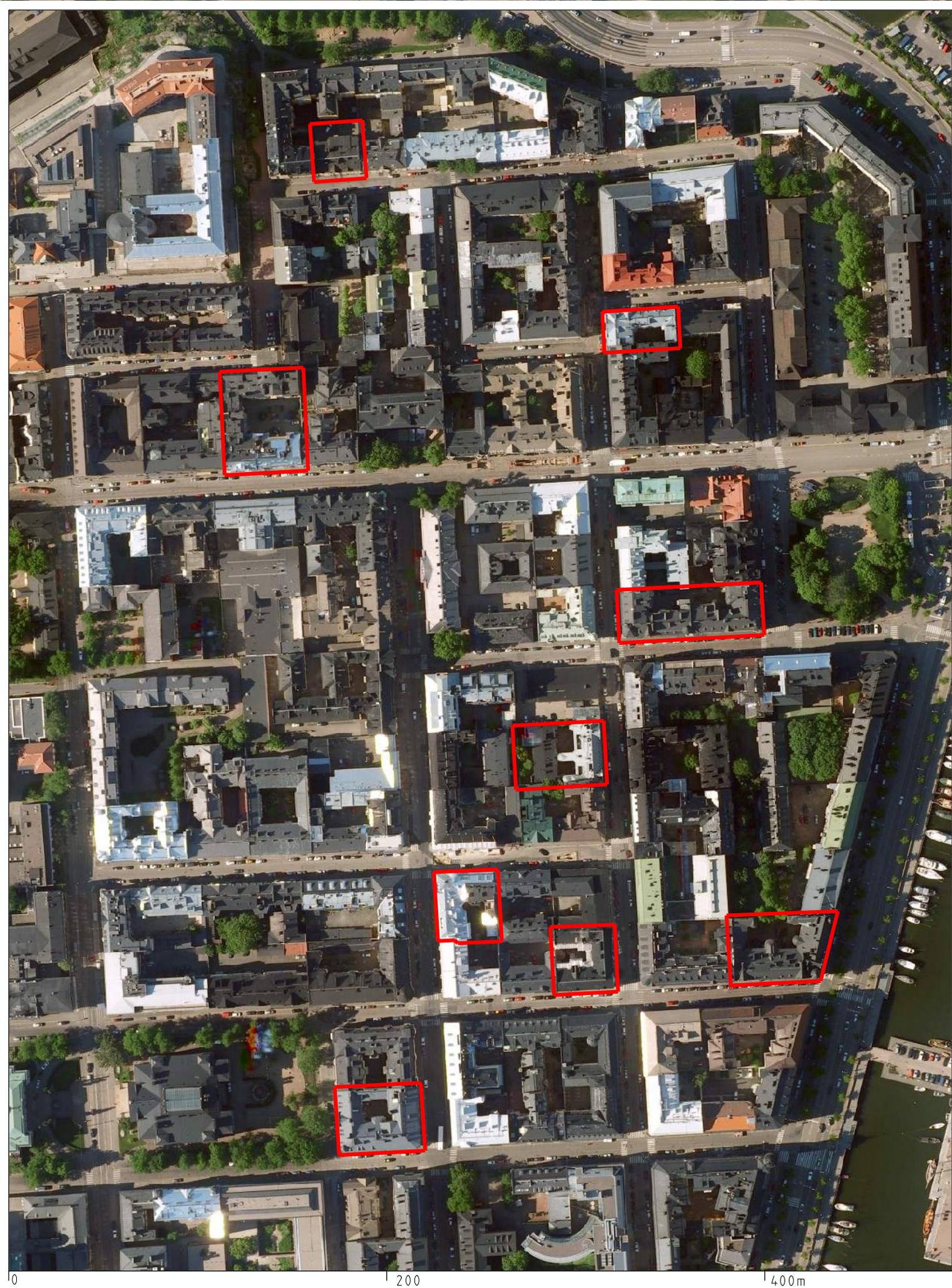
Alamerkinnt

Aluevaraukset	Pinta-ala [ha]	Pinta-ala [%]	Kerrosala [k-m ²]	Tehokkuus [e]	Pinta-alan muut. [ha +/-]	Kerrosalan muut. [k-m ² +/-]
Yhteensä	1,1298	100,0	38195	3,38		10701
A yhteensä	1,1298	100,0	38195	3,38		10701
AK	1,1298	100,0	38195	3,38		10701
P yhteensä						
Y yhteensä						
C yhteensä						
K yhteensä						
T yhteensä						
V yhteensä						
R yhteensä						
L yhteensä						
E yhteensä						
S yhteensä						
M yhteensä						
W yhteensä						

Rakennussuojelu	Suojellut rakennukset		Suojeltujen rakennusten muutos	
	[lkm]	[k-m ²]	[lkm +/-]	[k-m ² +/-]
Yhteensä	9	38195	1	13900
Asemakaava	9	38195	1	13900



Sijaintikartta

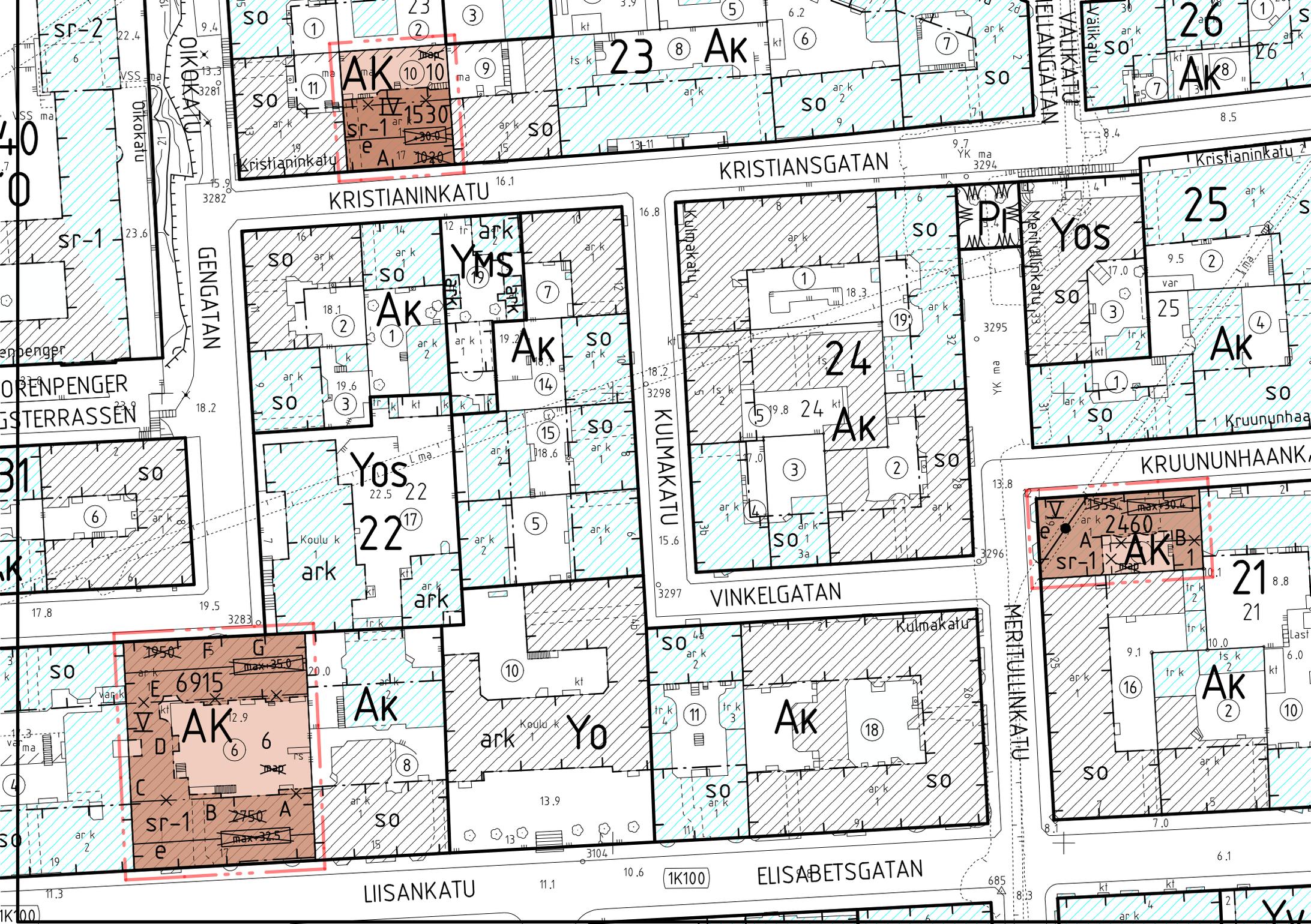


ILMAKUVA

Kaava-alueen nro 12060 rajaus

Helsingin kaupunkisuunnitteluvirasto
Asemakaavaosasto
Kantakaupunkitoimisto





KRISTIANINKATU
Lot 10: AK (Apartment) with area 1530.0 and other details.
Lot 23: AK (Apartment) with area 10.0 and other details.
Lot 26: AK (Apartment) with area 10.0 and other details.

KRISTIANINKATU
Lot 2: AK (Apartment) with area 18.1 and other details.
Lot 7: YMS (Yhtiö) with area 19.2 and other details.
Lot 14: AK (Apartment) with area 19.6 and other details.
Lot 15: SO (Single House) with area 18.6 and other details.
Lot 17: YOS (Yhtiö) with area 22.5 and other details.

KULMAKATU
Lot 1: SO (Single House) with area 18.3 and other details.
Lot 24: AK (Apartment) with area 19.8 and other details.
Lot 3: SO (Single House) with area 17.0 and other details.

KRISTIANSGATAN
Lot 25: AK (Apartment) with area 9.5 and other details.
Lot 25: AK (Apartment) with area 17.0 and other details.

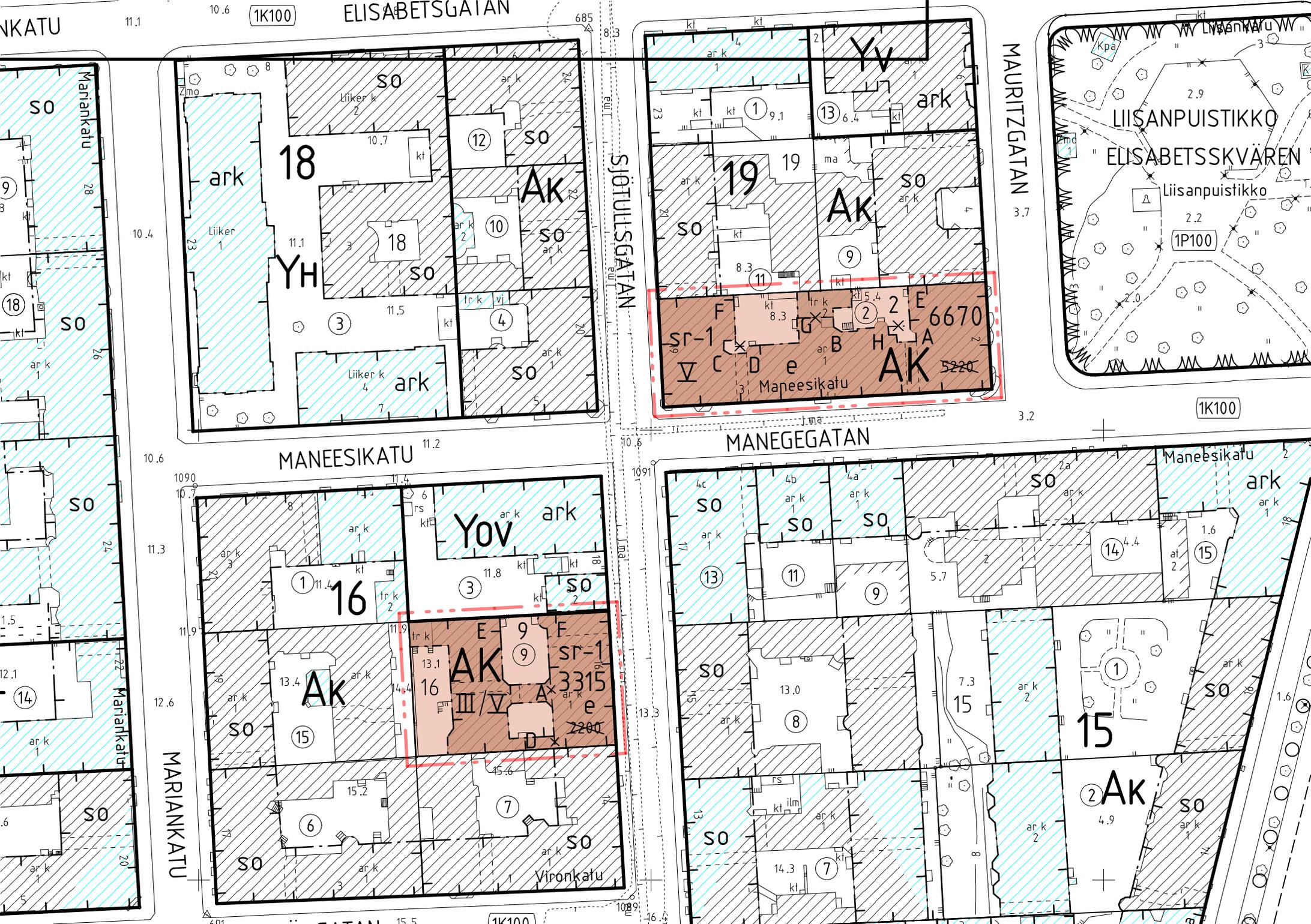
GENGATAN
Lot 31: SO (Single House) with area 17.8 and other details.

KRUUNUNHAANKATU
Lot 21: AK (Apartment) with area 10.1 and other details.
Lot 21: AK (Apartment) with area 10.0 and other details.

LIISANKATU
Lot 6: AK (Apartment) with area 12.9 and other details.
Lot 8: AK (Apartment) with area 13.9 and other details.
Lot 10: YÖ (Yhtiö) with area 13.9 and other details.
Lot 18: AK (Apartment) with area 11.1 and other details.

MERITULINKATU
Lot 21: AK (Apartment) with area 10.1 and other details.

ELISABETSGATAN
Scale: 1:1000



KATU

11.1

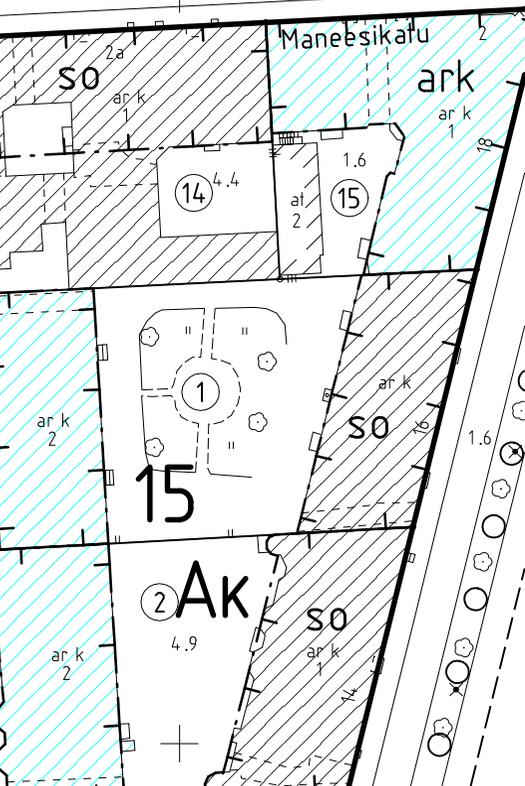
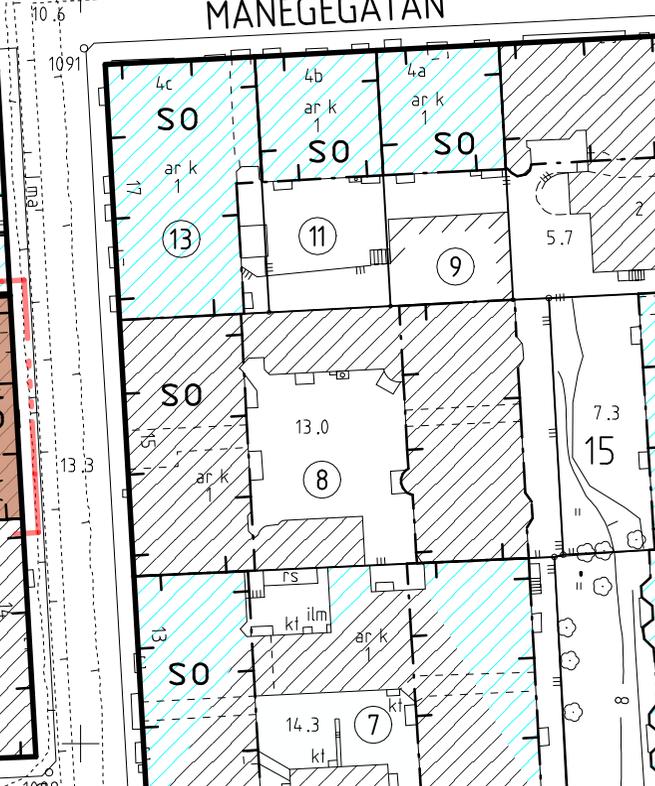
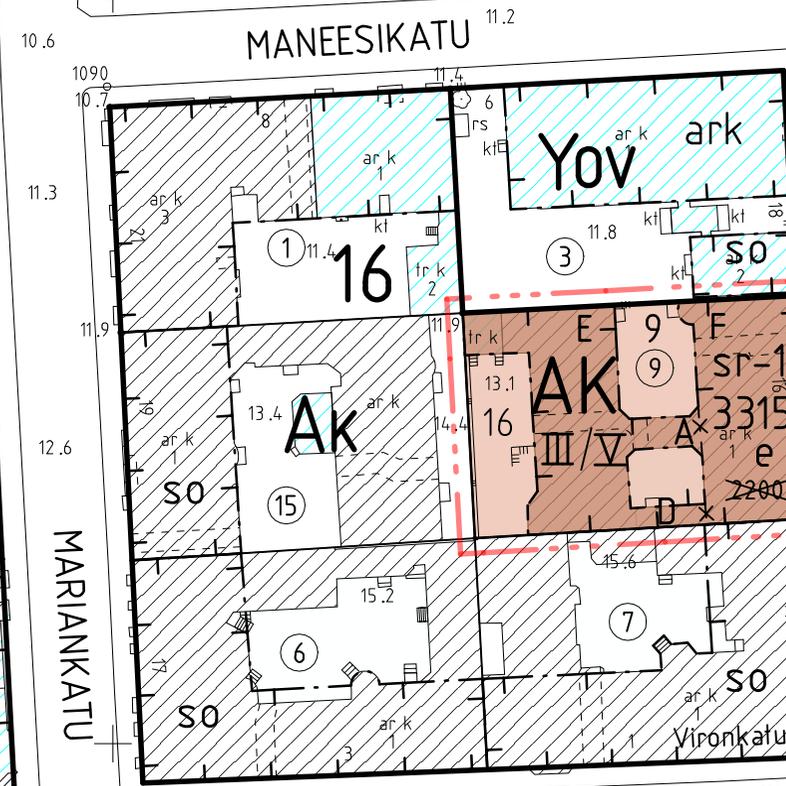
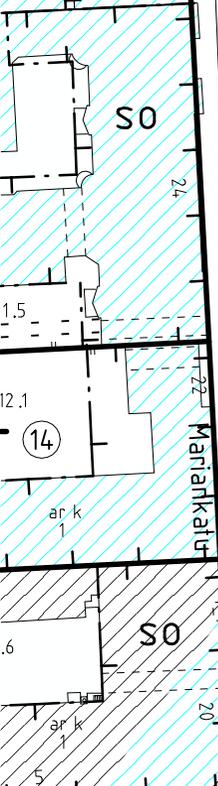
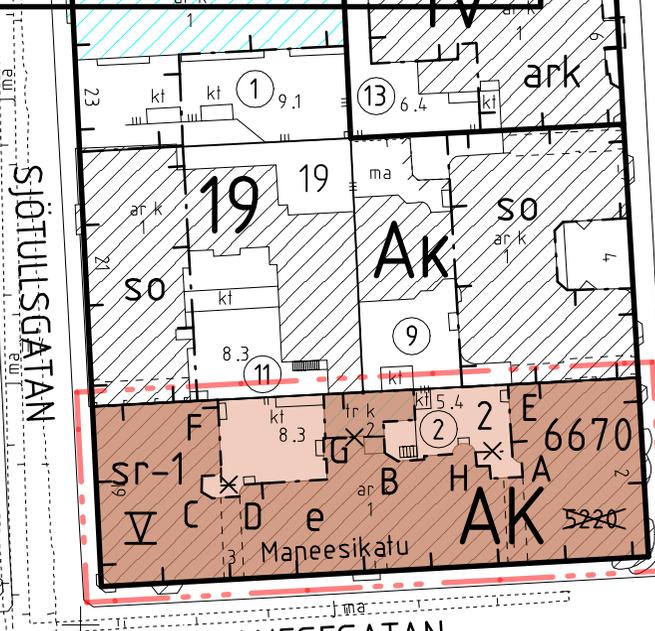
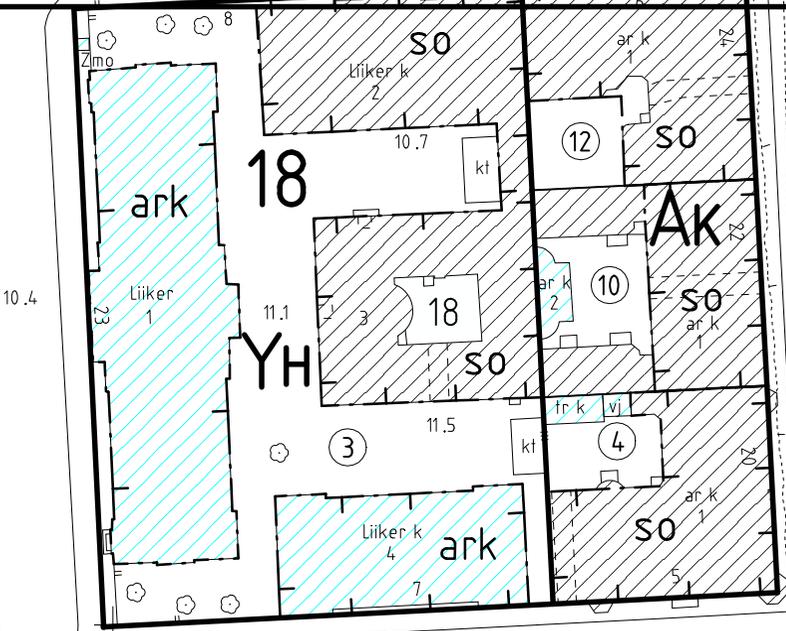
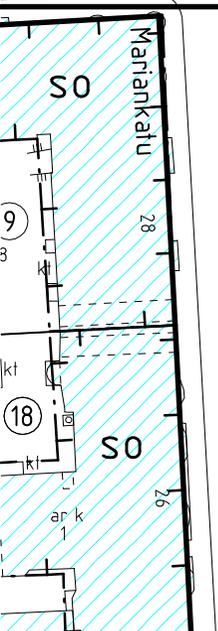
10.6

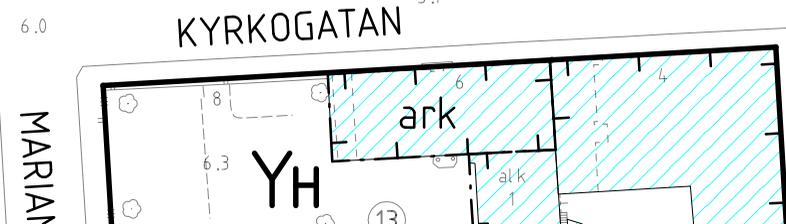
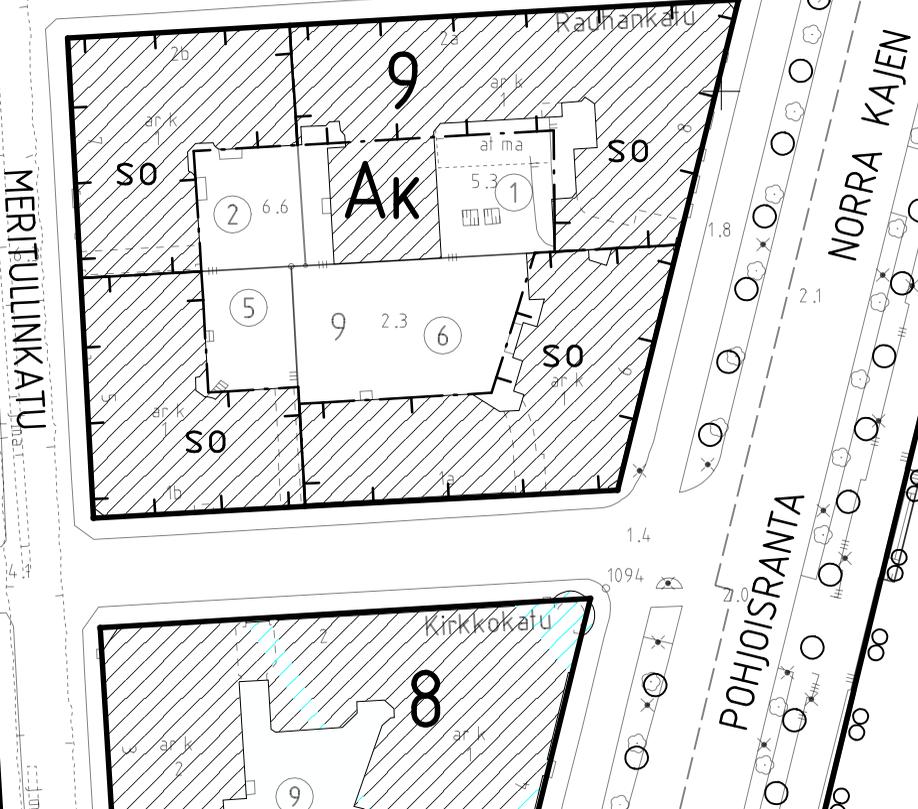
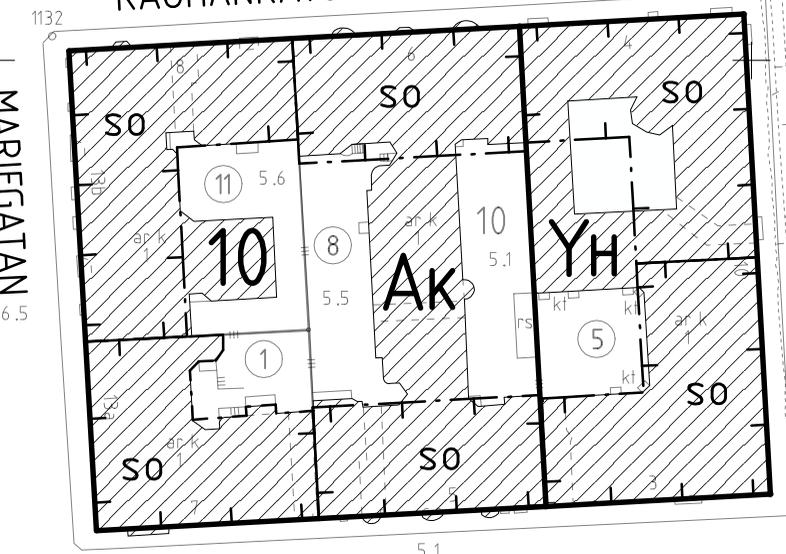
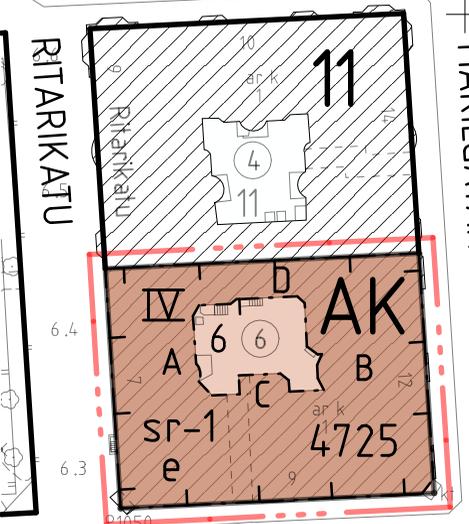
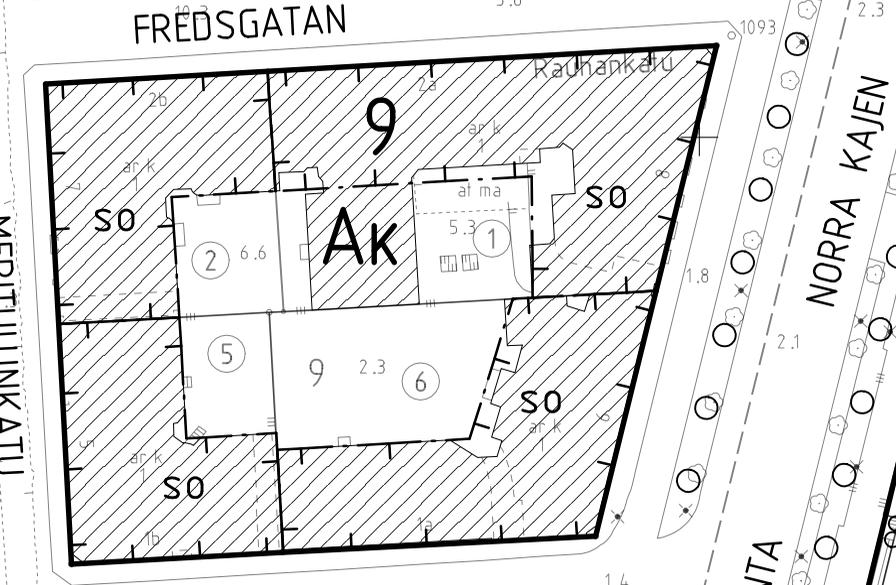
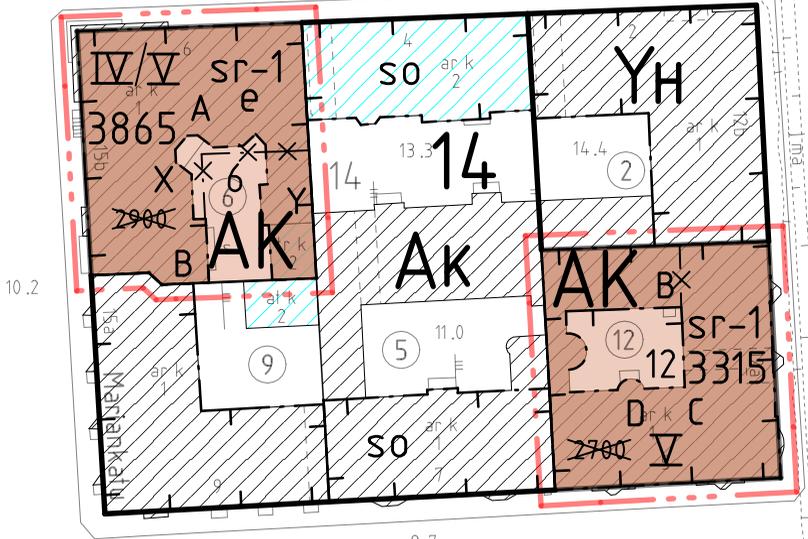
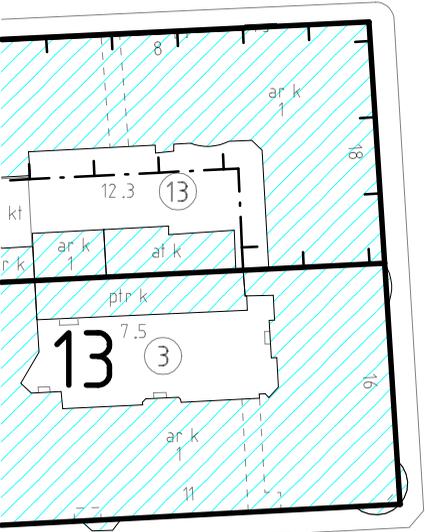
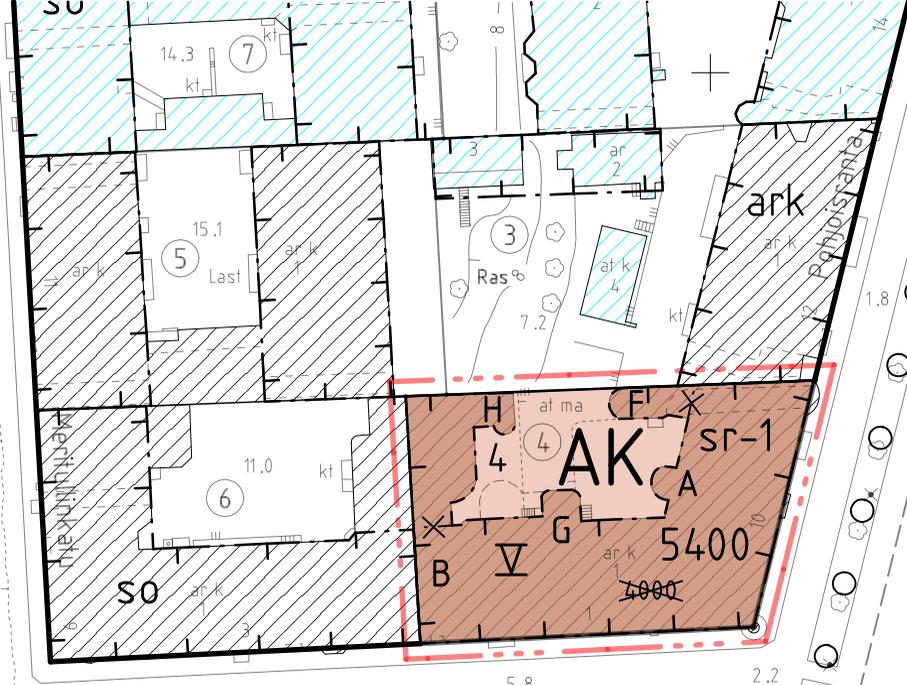
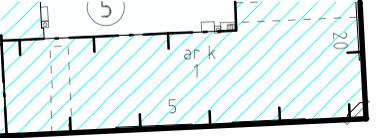
1K100

ELISABETSGATAN

685

8.3





NORRA KAJEN
POHJOISRANTA

AK

ASEMAKAAVAMERKINNÄT JA -MÄÄRÄYKSET

Asuinkerrostalojen korttelialue.

2 m kaava-alueen rajan ulkopuolella oleva viiva.

Korttelin, korttelinosan ja alueen raja.

Osa-alueen raja.

Risti merkinnän päällä osoittaa merkinnän poistamista.

23

Korttelin numero.

10

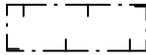
Ohjeellisen tontin numero.

1530

Rakennusoikeus kerrosalaneliömetreinä.

IV

Roomalainen numero osoittaa rakennuksen tai sen osan suurimman kerrosluvun.

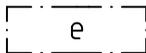


Rakennusala.

A

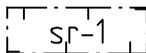
Porrashuoneen tunnus.

Johtotunneli. Tunnelin kohdalla ei saa suorittaa sellaisia rakennustoimenpiteitä, jotka aiheuttavat haittaa tunnelin käytölle tai rakenteille.



Rakennusala, jolla saa olla liike-, toimisto-, sosiaalisia palvelu- tai näihin verrattavia tiloja kadunvarsirakennuksen ensimmäisessä maanpäällisessä kerroksessa silloin, kun käynti tällaiseen huoneistoon on järjestetty suoraan kadulta.

RAKENNUSSUOJELU



Rakennustaiteellisesti, historiallisesti ja kaupunkikuvallisesti arvokas rakennus.

Rakennusta tai sen osaa ei saa purkaa eikä siinä saa tehdä sellaisia korjaus-, muutos- tai lisärakentamistöitä, jotka heikentävät rakennuksen historiallista arvoa tai muuttavat arkkitehtuurin ominaispiirteitä.

Rakennusten ja niiden arvokkaiden porrashuoneiden rakennus- ja muutostöistä on pyydettävä museoviranomaisen lausunto.

Mikäli rakennuksessa on aikaisemmin tehty tällaisia toimenpiteitä, tulee ne korjaus- ja muutostöiden yhteydessä palauttaa alkuperäistoteutuksen mukaisiksi.

Rakennuksen julkisivut, vesikatko, ikkunat, ulko-ovet, parvekkeet ja yksityiskohdat materiaaleineen ja väreineen sekä alkuperäiset arvokkaat piirakenteet tulee säilyttää, minkä tulee olla korjaustöiden lähtökohtana. Mikäli rakennusosia joudutaan pakottavista syistä uusimaan, se tulee tehdä alkuperäistoteutuksen mukaisesti. Suojelumääräys ei koske huoneistojen sisätiloja.

Arvokkaita porrashuoneita ovat:

tontilla 11/6 porrashuoneet A, B, C ja D
tontilla 14/6 porrashuoneet A, B ja X
tontilla 14/12 porrashuoneet B, C, ja D
tontilla 15/4 porrashuoneet A, B, F ja G
tontilla 16/9 porrashuone A
tontilla 19/2 porrashuoneet A, B ja C
tontilla 21/1 porrashuoneet A ja B
tontilla 22/6 porrashuoneet A, B, C, D, E, F ja G
tontilla 23/10 porrashuone A.

Korjaustöiden lähtökohtana tulee ensisijaisesti olla, että arvokkaiden porrashuoneiden tilasarjat, rakenteet ja por-

rassyöksyt sekä alkuperäiset tai niihin verrattavat porraskaiteet, lattia-, seinä- ja kattopinnat, sisäovet ja -ikkunat, valaisimet ja muut yksityiskohdat materiaaleineen ja väreineen säilytetään. Mikäli rakennusosia joudutaan pakottavista syistä uusimaan, se tulee tehdä alkuperäistoteutuksen mukaisesti.

Hissien rakentaminen sallitaan porraskäynteihin, mikäli se on teknisesti mahdollista. Hissit on toteutettava rakennusteknisesti siten, että ne sopivat mahdollisimman hyvin ympäristöönsä.

Hissin saa rakentaa kerrosalan lisäksi rakennuksen rungon ulkopuolelle sisäpihan puolelle ja porrashuoneen viereiseen asuin- tai aputilaan.

Hissiä ei saa rakentaa rungon ulkopuolelle tontilla 11/6 eikä tontilla 15/4 lukuun ottamatta G-porrasta, jonka yhteydessä hissikiulu voi maantasokerroksessa sijoittua osittain rakennuksen rungon ulkopuolelle.

Hissiä varten porrashuoneeseen saa tehdä uuden, arkkitehtuurin ominaispiirteisiin hyvin soveltuvan oven.

Olemassa olevien hissien kunnostustyöt tulee tehdä porrashuoneiden historialliset arvot ja arkkitehtuurin ominaispiirteet säilyttäen tai palauttaen.

TILAT

Mikäli erityiset syyt sitä vaativat, saa sosiaalisia palvelutiloja sijoittaa myös muihin kuin ensimmäiseen maanpäälliseen kerrokseen, kuitenkin korkeintaan 20 % tontin sallitusta kerrosalasta.

Ullakolle saa rakentaa sallitun kerrosalan lisäksi 100 m² talon omaan käyttöön tulevaa saunatilaa.

PIHAT

Piha-alue on kunnostettava leikki- ja ulko-oleskelualueiksi ympäristöön sopivia materiaaleja ja istutuksia käyttäen.

Jäteastiat tulee sijoittaa rakennusrungon sisään. Mikäli tämä ei ole mahdollista, tulee jäteastioille rakentaa ympäristöön sopiva katos tai aitaus.

AUTOPAIKAT

Autopaikkoja ei saa sijoittaa pihalle.

Autopaikkoja saa sijoittaa rakennusten kellarikerroksiin, autotalleihin ja maanalaisiin pysäköintitiloihin.

Maanalaisen pysäköintitilan kattotaso on rakennettava ja istutettava osaksi pihakonaisuutta.

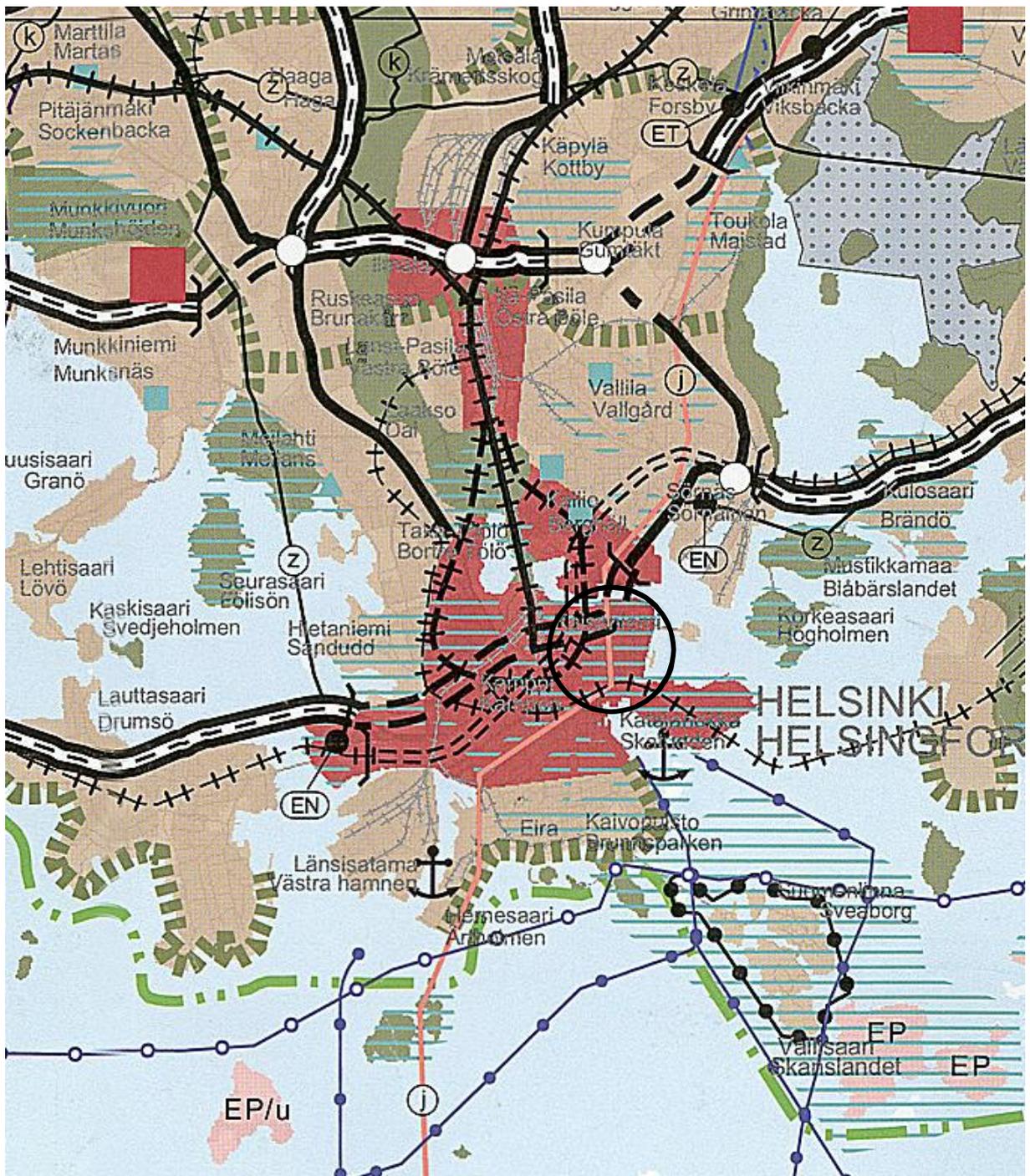
Maanalaisten pysäköintitilojen poistotilaa ei saa johtaa pihalle.

Tonteille saa sijoittaa enintään 1 ap / 800 m² kerrosalaa.


MUUTA

Mikäli tontin rajalla olevan rakennuksen seinä ei rajaudu naapuritontin rajalla olevan rakennuksen seinään, voidaan siihen avata ikkunoita, mikäli se ei heikennä rakennuksen rakennustaiteellista tai kaupunkikuvallista arvoa eikä paloturvallisuustasoa.

Tällä asemakaava-alueella kortteli-alueelle on laadittava erillinen tonttijako.



Taajamatoimintojen alue	Puolustusvoimien alue, jonka toissijainen käyttötarkoitus on virkistys-, matkailu- ja/tai koulustoiminta	Päärata	Kulttuuriympäristön tai maiseman vaalimisen kannalta tärkeä alue, tie tai kohde
Keskustatoimintojen alue	Energia- ja/tai jätehuoltoon varattu alue	Yhdysrata	Valtakunnallisesti merkittävä muinaisjäännös
Virkistysalue	Yhdyskuntateknisen huollon alue	Liikennetunneli	UNESCO:n maailmanperintökohde
Viheryhteystarve	Satama	Laivaväylä	Pääkaupunkiseudun rannikko- ja saaristovyöhyke -rajaus
Luonnonsuojelualue	Moottoriväylä	Veneväylä	Kunnan raja
Puolustusvoimien alue	Valtatie / kantatie	400 kV voimalinja	
	Eritasoliittymä	Maakaasun runkoputki	
		Raakavesitunneli	
		Jätevesitunneli	
		Natura 2000 -verkostoon kuuluva tai ehdotettu alue	




Ote maakuntakaavasta
 Kruununhaan arvokkaat porrashuoneet
 Liite kaavaan nro 12060 / 9.6.2011





- | | | | | | |
|---|--|---|--|---|--|
|  | KESKUSTATOIMINTOJEN ALUE |  | VIHKISTYSALUE |  | VESIALUE |
|  | KERROSTALOVALTAINEN ALUE, ASUMINEN/TOIMITILA |  | Helsinki-puistona kehitettävä alue. |  | KESKUSPUISTON ALUE |
| <i>T</i> | Toimilähtöisena kehitettävä alue. |  | LIIKENNEALUE |  | SUUNNITTELUALUE |
|  | PIENTALOVALTAINEN ALUE, ASUMINEN |  | SATAMA-ALUE |  | SELVITYSALUE, JONKA MAANKÄYTTÖ RATKAISTAAN YLEISKAAVALLA TAI OSAYLEISKAAVALLA |
|  | HALLINNON JA JULKISTEN PALVELUJEN ALUE |  | SOTILASALUE |  | MOOTTORIKATU |
|  | TYÖPAIKKA-ALUE, TEOLLISUUS/TOIMISTO/SATAMA | <i>(A)</i> | Alue, joka muutetaan asunto- ja virkistys-alueeksi, jos yleiskaavakartalla osoitettu muu toiminta siirtyy alueelta pois. |  | PÄÄKATU |
|  | TEKNISEN HUOLLON ALUE |  | LUONNONSUOJELUALUE |  | METRO TAI RAUTATIE ASEMIINEEN |
|  | KAUPUNKIPUISTO |  | KULTTUURIHISTORIAALISESTI, RAKENNUS-TÄITTEELISESTI JA MAISEMAKULTTUURIN KÄNNÄLTÄ MERKITTÄVÄ ALUE |  | JOUKKOLIIKENTEEN KEHÄMÄINEN RUNKO-LINJA ASEMIINEEN (JOKERI, bussi tai raitiotie) |
| <i>HUV</i>
<i>EA</i> | Ympärivuotuisena työalueena kehitettävä alue. Ekoasumisen kokeilualue. |  | MAAILMANPERINTÖKOHDE |  | PÄÄLIKENNEVERKON MAANALAINEN OSUUS |
| | | | |  | VIIRA, NOPEAN RAITIOTIEN VARAUS |
| | | | |  | KÄVELYKESKUSTA |



Ote yleiskaava 2002:sta
Kruununhaan arvokkaat porrashuoneet
Liite kaavaan nro 12060 / 9.6.2011






Julkisivu Meritullinkadulle



Porrashuone



Valokuvia suojeltavista kohteista
As. Oy Onni, Meritullinkatu 16
liite asemakaavaan 12060





Julkisivu
Meritullinkadulle



Porrashuone



Valokuvia suojeltavista kohteista
As. Oy Kruununhaankatu 4
liite asemakaavaan 12060





Julkisivu
Maurinkadulle



Porrashuone

Valokuvia suojeltavista kohteista
BostadsAb Elisabeth, Maurinkatu 2-4
liite asemakaavaan 12060





Porrashuone G

Julkisivu



Sisäpihan julkisivua



Porrashuone B

Valokuvia suojeltavista kohteista
Bostads Ab Norrakajen 10
liite asemakaavaan 12060





Porrashuone D



Porrashuone B



Porrashuone C

Valokuvia suojeltavista kohteista
As. Oy Riddarborg, Mariankatu 12
liite asemakaavaan 12060





Hissikuilun uusia rakenteita

Julkisivu



Porrashuone ennen hissin asentamista



Nykytilanne

Valokuvia suojeltavista kohteista
As. Oy Vironkatu 6
liite asemakaavaan 12060





Julkisivu



Porrashuone




Porrashuoneen ikkuna



Porrashuoneen kaareva seinä

Valokuvia suojeltavista kohteista
As. Oy Kristian 17, Kristianinkatu 17
liite asemakaavaan 12060





Porrashuone B

Julkisivu



Porrashuone C



Porrashuone D

Valokuvia suojeltavista kohteista
As. Oy Meritullinkatu 12
liite asemakaavaan 12060





Porrashuone, jossa olemassa oleva hissi

Julkisivu



Porrashuone C



Porrashuone E

Valokuvia suojeltavista kohteista
As. Oy Solmu, Liisankatu 17
liite asemakaavaan 12060

